

INTERBAIRROS



PROGRAMA DE DESENVOLVIMENTO URBANO E ORDENAMENTO TERRITORIAL DE LINHARES – PDUOT (BR-L-1605)

RELATÓRIO DE CONSULTA PÚBLICA ESTUDOS SOCIOAMBIENTAIS

LINHARES-ES

Avenida Cerejeiras, nº. 280, Edifício Prima Città, Bloco II, 2º Andar, Bairro Movelar,
Linhares/ES. E-mail: interbairros@linhares.es.gov.br



ABRIL/2023



Bruno Margotto Marianelli
Prefeito de Linhares

João Cleber Bianchi
Seretário Municipal de Obras e Serviços Urbanos

Tarine Meira Moreira
Assessora Especial de Gestão

Nayani Brune Schawnz
Diretora do Departamento de Desenvolvidmentos de Projetos

Thaigla Helena Marques Marquiore
Assessora para Assuntos Juridicos Institucionais

Juliana Borges Guasti Baptista
Assessora Técnica

Milla Pião Moreira Vieira
Assistente Social

Ricardo Santana Uceli
Assessor Especial de Gestão

Apresentadores da Consulta Pública

Tarine Meira Moreira - Assessora Especial de Gestão da Secretaria Municipal de Obras e Serviços Urbanos;

Marisa Teixeira - Socióloga e Consultora Social do BID;

Luiz Fernando Galli – Engenheiro Florestal e Consultor em Meio Ambiente do BID.



Sumário

1. APRESENTAÇÃO.....	2
2. INTRODUÇÃO	3
3. OBJETIVO DA CONSULTA.....	4
4. PRINCÍPIOS ADOTADOS NA CONSULTA PÚBLICA.....	5
5. PLANEJAMENTO DAS CONSULTAS PÚBLICAS.....	6
5.1 Divulgação e Chamamento Público.....	6
5.2 Publicação via internet.....	7
5.3 Registro da consulta pública	8
5.4 Estrutura de apoio de preparação e execução	9
5.5 Dinâmica da consulta pública.....	9
6. DETALHAMENTO DO PDUOT	12
7. AVALIAÇÃO E PLANO DE GESTÃO AMBIENTAL E SOCIAL.....	12
8. MATRIZ DE CARACTERIZAÇÃO DE IMPACTOS E RISCOS.....	12
9. MANIFESTAÇÕES E RESPOSTAS NA EXECUÇÃO DAS CONSULTAS PÚBLICAS ..	13
10. CONCLUSÃO.....	18
ANEXOS	20
ANEXO I - CONVITES VIRTUAIS DIVULGADOS NO SITE DA PREFEITURA DE LINHARES, POR MEIO DE REDES SOCIAIS, ENTRE OUTROS.	21
ANEXO II - LISTA DE PRESENÇA ASSINADA NO EVENTO.....	27
ANEXO III - REGISTRO DA CONSULTA TRANSMITIDA NA PLATAFORMA YOUTUBE	34
ANEXO IV - CONVITES FORMAIS.....	36
ANEXO V - LISTA DE CONVIDADOS - INSTITUCIONAL.....	43
ANEXO VI - DIVULGAÇÃO POR MEIO DE CARROS DE SOM NAS RUAS.....	46
ANEXO VII - APRESENTAÇÕES.....	47
ANEXO VIII - FOTOS DO EVENTO	69
ANEXO IX – PERGUNTAS ORIGINAIS.....	77



1. APRESENTAÇÃO

Este relatório apresenta o registro da Consulta Pública realizada no âmbito do Programa de Desenvolvimento Urbano e Ordenamento Territorial de Linhares/ES - PDUOT, efetivada entre os meses de março e abril de 2023, como parte da preparação do PDUOT.

Inicialmente foram publicados no endereço eletrônico da Prefeitura de Linhares os estudos socioambientais, a fim dar ampla divulgação ao conteúdo, bem como viabilizar consulta prévia ao material antes da 1ª consulta pública presencial.

Para participação no evento, foram enviados convites nominais a autoridades e agentes públicos e lideranças da sociedade civil; e, no site da Prefeitura, um convite geral a todos os interessados, bem como divulgação nos meios usuais, tais como: carro de som na comunidade, e-mail, WhatsApp e redes sociais.

A 1ª consulta pública dos estudos ambientais e sociais foi realizada no dia 11/04/2023, às 18 horas, no auditório do Sesi – Serviço Social da Indústria, localizado no bairro Aviso, neste município de Linhares/ES.

Priorizando a participação popular e o diálogo com os cidadãos que vivenciam a cidade diariamente, conhecendo profundamente suas fortalezas e debilidades, a consulta ocorreu no formato presencial e virtual pela plataforma YouTube, dispondo de canais para tomar conhecimento da temática e expressar suas dúvidas.

A consulta pública faz parte do processo de construção do PDUOT e tem como intuito estreitar a comunicação com a comunidade e envolvê-la nas ações propostas, criando canal específico de comunicação entre as partes.



2. INTRODUÇÃO

O Programa de Desenvolvimento Urbano e Ordenamento Territorial de Linhares - PDUOT visa promover o desenvolvimento da área de expansão da região Leste do Município por meio de investimentos integrados para urbanização da área, incluindo equipamentos e infraestrutura de mobilidade urbana sustentável, saneamento básico, iluminação pública, equipamentos comunitários, espaços públicos, meio ambiente e fortalecimento institucional. A criação de novos equipamentos sociais, a conexão entre os bairros, a recuperação ambiental, ampliação da infraestrutura de saneamento e melhorias na mobilidade beneficiarão aproximadamente 70 mil pessoas de forma direta e indireta.

O PDUOT prevê a melhoria ambiental por toda extensão da Av. Interbairros (obra incluída na Amostra Representativa do projeto) com o incremento de áreas verdes e recuperação da natureza existente, como lagoas e afins, consequentemente causando a diminuição de ondas de calor e melhor conforto climático. O projeto prevê a instalação de redes de tratamento de esgoto e redes de distribuição de água potável; no âmbito social, há inclusão de parques e auxílio a projetos sociais já existentes como o Centro de Referência de Assistência Social - CRAS. Além disso, a Av. Interbairros contribuirá com a redução de tempo nos deslocamentos internos da cidade, ao conectar os bairros, desobstruirá outras vias atualmente superlotadas e trará maior qualidade de vida à população.

O Programa de Desenvolvimento Urbano e Territorial de Linhares está sendo promovido pela Prefeitura de Linhares em parceria com o Banco Interamericano de Desenvolvimento (BID), em apoio ao desenvolvimento ordenado e à gestão urbana do município, a fim de facilitar a mobilidade, o fornecimento de infraestrutura resiliente, equipamentos e serviços urbanos.

Na data do dia 11/04/2023, às 18 horas, no auditório da escola SESI, realizamos a 1ª reunião de consulta pública, onde foi apresentado à população, aos representantes de bairros e a todos que têm interesse os estudos socioambientais requeridos para empréstimo junto ao BID: Avaliação Ambiental e Social (AAS) e Plano de Gestão



Ambiental e Social (PGAS) da Amostra Representativa do Projeto PDUOT. O evento foi realizado de forma presencial e online, por meio de Live no canal da Prefeitura de Linhares, no site YouTube¹, e contou com equipe de apoio para perguntas do público presente e dois profissionais para recreação e cuidado de crianças.

Tivemos a abertura do evento com a participação do Prefeito Bruno Marianelli, que falou um pouco sobre a cidade de Linhares e sobre o início do projeto municipal com participação do BID; participaram da apresentação a Assessora Especial de Gestão da Secretaria de Obras, Tarine Meira, a Socióloga e consultora socioambiental do Banco BID, Marisa Teixeira, e o Engenheiro Florestal Luiz Fernando Galli, consultor ambiental do BID, por meio de videoconferência. Também estava presente o Secretário Municipal de Obras e Serviços Urbanos, João Cleber Bianchi.

3. OBJETIVO DA CONSULTA

O objetivo deste documento é apresentar o resultado da Consulta Pública realizada no âmbito do Programa de Desenvolvimento Urbano e Ordenamento Territorial de Linhares - PDUOT, explicitando os objetivos, o alcance previsto, o processo de chamamento público, a dinâmica do evento e as principais perguntas e preocupações expostas pela população, assim como as respostas apresentadas a tais questões.

Priorizando a participação popular e o diálogo com a comunidade, foram apresentados:

3.1 Objetivos e os alcances esperados na consulta pública

- Informar sobre a situação atual do PDUOT;
- Informar sobre o resultado dos estudos socioambientais elaborados nessa fase de preparação do Programa, identificando impactos e medidas de prevenção e mitigação socioambiental propostas para as obras e intervenções previstas;
- Gerar um espaço de diálogo entre o município de Linhares e as partes

¹ <https://youtube.com/live/BdB7yU89J7k?feature=share>



interessadas da população que habita, trabalha ou desfrutará das áreas constantes no projeto;

- Registrar e responder as dúvidas e conhecer a opinião dos participantes sobre as propostas apresentadas;
- Conhecer as opiniões e expectativas dos futuros usuários sobre o Programa e as propostas de prevenção e mitigação de impactos apresentadas;
- Obter subsídios diretamente da população para aprimorar as ações e intervenções previstas.

4. PRINCÍPIOS ADOTADOS NA CONSULTA PÚBLICA

Os princípios da consulta preconizados pelo BID e que foram adotados pela PML são: a transparência, o tratamento equitativo, a não discriminação, a inclusão social, a integridade e veracidade da informação. Para atendê-los, (i) foi dada ampla divulgação aos documentos socioambientais e a informações sobre as obras e intervenções do POUOT pelas redes sociais; (ii) enviado convite à população em geral e lembrete on-line na véspera da reunião; (iii) enviados convites formais às autoridades e lideranças identificadas; (iv) horário escolhido para permitir o maior número de participantes após a jornada diurna de trabalho; (v) transmissão on-line pelo canal Youtube, possibilitando participação remota na reunião; (vi) providenciado espaço e monitores para cuidado e entretenimento de crianças que estivessem acompanhando familiares; (vii) profissionais da PML apoiando com microfone, papel e caneta circulando entre os participantes, para facilitar as perguntas e registrá-las. Na execução da consulta pública, adotou-se formato de comunicação simples e linguagem adequada para transmitir a informação ao público. É importante ressaltar que uma comunicação objetiva procura preservar a integridade da informação, ao mesmo tempo que se adequa ao público-alvo, usando os seguintes elementos para transmissão da informação ao público:

- Linguagem simples e direta;
- Demonstração de imagens, mapas e simulações a fim de garantir o entendimento do público;
- Momento para questionamentos e respostas;



- Transmissão de informações de forma clara e simples.

5. PLANEJAMENTO DAS CONSULTAS PÚBLICAS

Na etapa de planejamento das consultas públicas, foram observadas as seguintes ações:

1. Identificação e análise dos atores e partes interessadas - 06/03/2023 a 10/03/2023;
2. Organização da consulta – a partir de 06/03/2023 até 11/04/2023;
 - a. Abrangência – definição de públicos específicos;
 - b. Identificação das questões prioritárias (base/impactos identificados nos documentos socioambientais);
 - c. Recursos tecnológicos para comunicação ao vivo e remota;
3. Chamamento e Mobilização – Convites enviados até 05/04/2023;
4. Realização da 1ª. Consulta na data de 11/04/2023;
5. Montagem do portfólio da consulta – convites, listas de presença, fotos, vídeos, PowerPoint e/ou filmes sobre o Projeto até 14/04/2023;
6. Relatório do processo de Consulta – entrega ao Banco até 21/04/2023.

O planejamento da consulta pública seguiu diretrizes e procedimentos do Marco de Políticas Ambientais e Sociais do BID, expressos nos Padrões de Desempenho Ambiental e Social (PDAS), em especial aqueles presentes no PDAS 1 e 10.

5.1 Divulgação e Chamamento Público

A divulgação² ocorreu de duas formas básicas: a publicação de avisos e chamadas nos canais eletrônicos da Prefeitura Municipal de Linhares (incluindo site e redes sociais) e através de uma atuação mais direta, com envio de convites nominais para diversas entidades (governamentais ou não) e diretamente na comunidade, para

² Anexos:

I - Convites virtuais divulgados no site da prefeitura de Linhares, por meio de redes sociais

IV - Convites formais a autoridades e instituições

VI - Divulgação por meio de carros de som nas ruas



população em geral e pessoas-chave (líderes comunitários), para a redistribuição da informação.

Os estudos socioambientais foram divulgados para conhecimento e consulta prévia aos interessados no site da Prefeitura Municipal de Linhares (PML), na data de 13/03/2023, juntamente com e-mail institucional do programa e telefone para iniciar diálogo com a comunidade. No mesmo site, na data do dia 03/04/2023, foi divulgado um convite formal, assim como um convite lembrete divulgado no dia 10/04/2023, um dia antes do evento.

A partir da relação de partes interessadas foram encaminhados os convites para representantes da sociedade civil organizada, instituições, lideranças comunitárias, secretários e secretárias municipais, representantes de bairros, Promotores de Justiça, representantes da Ordem dos Advogados, representantes de Centros Sociais entre outros.

Realizou-se contato com a comunidade e multiplicadores locais com o objetivo de convidar para a consulta pública, com a divulgação nas redes sociais e através de carro de som, a fim de esclarecer sobre a participação, locais, acessos, perguntas e demais dúvidas sobre os estudos socioambientais e o PDUOT.

5.2 Publicação via internet

Para estreitar o diálogo com as partes interessadas, a Prefeitura de Linhares disponibilizou link na página principal do endereço eletrônico: <<https://linhares.es.gov.br/>>, dedicado exclusivamente ao Programa de Desenvolvimento Urbano e Ordenamento Territorial de Linhares, conforme imagem a seguir:



No link, foram disponibilizadas informações de histórico do programa, consulta pública e canais de comunicação junto ao Poder Público, para tratar do PDUOT.



O site da PML, WhatsApp e rede social foram utilizados para divulgação do evento conforme anexo I.

5.3 Registro da consulta pública

Durante a consulta, foram realizados os seguintes registros:

- Lista de presença com o registro dos nomes do público



presente, com identificação de e-mail, telefone e bairro/instituição a qual representa (anexo II);

- Para o público online, foi realizado o monitoramento de acessos à transmissão do YouTube (anexo III), com registro de tela da transmissão, com interação do público;
- Sendo registradas ainda as questões e recomendações levantadas, bem como as respostas apresentadas durante a reunião (todas as questões foram discutidas e respondidas durante o evento);
- A equipe da comunicação atuou nas transmissões ao vivo da consulta emanteve-se “online” nas plataformas oficiais do município;
- Fotografias do evento presencial (anexo VIII).

5.4 Estrutura de apoio de preparação e execução

Para preparação do Programa de Desenvolvimento Urbano e Ordenamento Territorial, a Secretaria de Obras e Serviços Urbanos constituiu equipe multidisciplinar para conduzir as ações necessárias para a consulta pública e demais temas relacionados ao PDUOT.

A equipe é composta por membros das secretarias municipais de Obras e Serviços Urbanos, Finanças e Planejamento, Assistência Social e Meio Ambiente.

5.5 Dinâmica da consulta pública

A consulta pública foi realizada de forma presencial e virtual, com transmissão de aproximadamente 2 horas, incluindo a abertura/apresentação, exposição e as manifestações da comunidade com perguntas e considerações. Cabe destacar que a transmissão ocorreu sem intercorrências, conforme delineado no Plano de Consulta.

O cerimonialista, Sr. Claudio Henrique Alves, iniciou a consulta pública com o convite ao Prefeito de Linhares, Sr. Bruno Margotto Marianelli, para saudação. O Sr. Prefeito iniciou contextualizando o Programa, trazendo dados históricos do crescimento urbano na Sede do Município, bem como da necessidade de execução dos estudos ambientais e sociais como forma de atendimento às exigências do BID para preparação do PDUOT.



Na sequência, o Sr. Claudio Henrique Alves, mestre de cerimônia, informou sobre a dinâmica do evento, prestando as orientações sobre como funcionaria a consulta pública e que o público poderia interagir e realizar perguntas, salientando que, na medida do possível, todas seriam respondidas.

Ocorreu a transmissão ao vivo pelo canal oficial da Prefeitura de Linhares no site *YouTube*.

Na sequência, representantes dos setores responsáveis pelo planejamento e implementação das ações e pelas apresentações sobre o PDUOT. Foram convidados a compor a mesa os apresentadores:

- Tarine Meira Moreira - Assessora Especial de Gestão da Secretaria Municipal de Obras e Serviços Urbanos;
- Marisa Teixeira - Socióloga e Consultora Social do BID;
- Luiz Fernando Galli – Engenheiro Florestal e Consultor em Meio Ambiente do BID.

A Sra. Tarine Meira iniciou explicando o que é o PDUOT, quais os seus benefícios à população local, bem como a dinâmica do empréstimo, seu valor e componentes a serem financiados dentro da operação. Esclareceu sobre as obras múltiplas que compõem o programa e ainda sobre o componente de fortalecimento institucional.

Tratou ainda de explicar temas transversais que são compromissos do programa junto ao BID, como gênero e diversidade, mudanças climáticas e capacidade institucional. Além disso, informou a duração do programa e apresentou projetos conceituais das tipologias de projetos.

Na sequência, a Sra. Marisa Teixeira iniciou a apresentação dos estudos socioambientais com a visão esquemática das intervenções do PDUOT, e a contextualização do programa. Explicou brevemente o conteúdo do Marco de Políticas Ambientais e Sociais, que define os Padrões de Desempenho Ambiental e Social (PDAS), num arcabouço que orienta: (i) a classificação do projeto por significância, magnitude e tipologia de impactos socioambientais; (ii) consequente análise



socioambiental e os documentos que devem ser elaborados, de acordo a essa classificação. E como são acionados os PDAS relativos ao projeto a partir da classificação de impacto, linha do tempo de preparação para alcançar a execução do Programa, a Avaliação Ambiental e Social (AAS), o Plano de Gestão Ambiental e Social (PGAS), o Sistema de Gestão Ambiental e Social (SGAS) para a Amostra Representativa e o Marco de Gestão Ambiental e Social (MGAS) para o universo do PDUOT e exclusões e inelegibilidade

O senhor Luiz Fernando Galli, participou do encontro por meio de videoconferência, trazendo ao público informações sobre a matriz de caracterização de impactos e riscos, assim como algumas soluções para o controle de impactos negativos. Também citou alguns benefícios imediatos do projeto, como a geração de novos empregos durante a execução do mesmo.

Descreveu sobre as fases do planejamento de projeto, fase de implantação, fase de operação, sobre o Programa de Controle e Mitigação de Impactos, Programas de Comunicação, Consulta e Participação e, por fim, sobre o monitoramento do PDUOT.

Avaliados e definidos os riscos ambientais, sociais e de saúde e segurança associados à operação, medidas de mitigação efetivas também foram definidas, de modo que a operação esteja em conformidade com a legislação nacional. Ressaltou ainda sobre a importância da inclusão e da participação da população durante o projeto.

Pontuou também alguns temas impostos pelo Banco ao município que devem ser respeitados independente do programa em questão, como a preservação de terras indígenas e o respeito à população ribeirinha, a inclusão dos grupos de risco e a igualdade de gênero, além de tudo o que for proibido por lei.



6. DETALHAMENTO DO PDUOT

O programa prevê a melhoria e o crescimento urbanístico ordenado, que facilitará a locomoção de moradores por qualquer meio de transporte ou até mesmo a pé, e visa reduzir o tempo gasto no trânsito entre os bairros e o centro da cidade, além da recuperação ambiental por meio de ampliação das áreas verdes, recuperação das margens da Lagoa do Testa e aumento do tempo de qualidade entre família e amigos, com a ampliação dos espaços de vivência e lazer.

As melhorias no saneamento básico e no abastecimento de água, em toda a zona leste da cidade por onde passará a via, conta com instalação da faixa de adutora de água tratada e emissário de esgoto e implementação de rede de esgotamento sanitário, assim tendo a garantia de distribuição regular de água e tratamento de esgoto nos bairros.

7. AVALIAÇÃO E PLANO DE GESTÃO AMBIENTAL E SOCIAL

O foco da avaliação socioambiental do projeto foram as intervenções sobre áreas de mananciais e lagoas. O município conta com área de expansão urbana a leste da cidade que permite a implantação das obras de urbanização com baixos impactos nas atividades produtivas, na área de intervenção.

Durante os Estudos Socioambientais, foi verificado que o programa Interbairros se enquadra na categoria “B” de impactos, o que significa que alguns danos são inevitáveis durante a implantação do projeto, mas que todos os danos previstos são de curta duração e possuem soluções reconhecidas e a postos para mitigar efeitos negativos que possam vir a ocorrer.

8. MATRIZ DE CARACTERIZAÇÃO DE IMPACTOS E RISCOS

Compreende os estudos de todas as etapas do projeto, com o intuito de identificar os impactos que poderão ser gerados pela ação do projeto. Após a identificação é realizada a análise de quais meios poderão ser utilizados para mitigar ou compensar



o dano.

Vale ressaltar que nem todo impacto é necessariamente negativo, tendo como impactos positivos a geração de emprego durante as obras, a melhoria da cobertura de redes de água e de saneamento, a melhoria da conectividade e da mobilidade entre outros exemplos.

9. MANIFESTAÇÕES E RESPOSTAS NA EXECUÇÃO DAS CONSULTAS PÚBLICAS

A consulta pública, realizada com a intenção de apresentar o PDUOT, bem como garantir a participação popular da comunidade na construção dos estudos socioambientais e sanar os questionamentos dos representantes e moradores do município de Linhares, teve êxito em seu propósito, sendo finalizada com a abertura para perguntas da população tanto presente no local quanto online.

De forma presencial, foram apresentadas as dúvidas abaixo indicadas, bem como as respostas a cada uma delas, incluindo aquelas que não foram registradas por escrito, quando o participante optou por formular sua fala diretamente ao microfone:



Nome	Pergunta	Resposta
Jamara Silva	“A gestão do programa será monitorado pelo BID durante sua execução?”	“O que a equipe do Banco e a equipe da Prefeitura acordarem entra no contrato de empréstimo, como: condições de financiamento, de pagamento e um anexo que contém o Regulamento Operacional do Programa. O regulamento operacional inclui todas as medidas de mitigação, todo o conteúdo do sistema de gestão ambiental e social e a versão final dos documentos socioambientais. Existe sim uma atividade de supervisão que é a troca entre a execução do programa e a Prefeitura, e eventuais contratos que ela tenha em gestão de apoio, supervisão de obras, que seguirão o que está acordado no contrato. O Banco realiza visitas periódicas para avaliar junto da equipe de execução se é necessário fazer algum ajuste, se os prazos e as propostas de execução estão adequados, mas sempre dentro dos limites que estão colocados nesses documentos de gestão e acompanhamento ambiental. Assim como o Banco envia seus especialistas e consultores na preparação, as missões que existem durante a execução são missões de supervisão do que foi acordado, então, é uma troca de informações entre a equipe da Prefeitura e a equipe do Banco - além de que a população tem o direito e o dever de fiscalizar o andamento da obra e comunicar qualquer problema nos canais de apoio.” - Marisa Teixeira



Nome	Pergunta	Resposta
Welber de Souza Reis	“Durante a apresentação, falou no processo de contrapartida e inclusão de grupos e diversidades. Não observei nenhuma contrapartida para o grupo prioritário crianças e adolescentes? O que pode ter em benefício na região, escolas, CEIMs, espaços de lazer, programas de auxílio ao trabalho infantil?”	“Dentro do limite da atuação das propostas do programa, nós do Banco, junto da equipe da Prefeitura, temos buscado identificar junto a secretarias que trabalham temas específicos (como, por exemplo, a secretaria de assistência social), para incorporar as sugestões que a secretaria tenha para apoiar ações ao público que possa ser afetado pela obra. Então aí, nós temos duas questões: uma delas é coibir o trabalho infantil ou abuso, violência (etc.) não é parte do escopo deste projeto. Claro, o trabalho infantil é uma das grandes questões que vêm sendo atacadas pelos Ministérios Públicos e Promotorias, mas outras ações em benefício do público infantil serão ações que vão decorrer da implantação, por exemplo, dos parques, do projeto Meninos da Terra; então, não existe uma ação específica para crianças e adolescentes, o que existe é a inclusão de adolescentes no formato Jovem Aprendiz, porque certamente existe trabalho que pode ser incorporado na gestão do programa, mas aí não é um acordo entre o Banco e a Prefeitura, é um acordo de seguir o programa Jovem Aprendiz como ele é colocado, garantindo acesso à escola, horários específicos, ajuda de custos, transporte etc.” - Marisa Teixeira
Machado – Presidente do ABC	“Parabéns pelo investimento grandioso na parte norte da cidade, mas como fica os investimentos na região sul (Bebedouro), sendo hoje uma região menos favorecida em infraestrutura? Porque não fomos contemplados com esse projeto?”	“Com relação a este questionamento, é importante falar que, quando nós apresentamos a carta consulta, e uma vez que esta carta é aprovada pela COFIEIX, nós temos um escopo previamente definido, então, nós não temos condição de alterar essa área de influência do projeto e do programa. Então, já está definido, na carta consulta e em todas as operações junto ao BID, que a área contemplada dentro do programa de desenvolvimento é a área Leste da cidade de Linhares, então, todas as obras e intervenções só podem ser executadas dentro desta localidade com recursos do financiamento.” - Tarine Meira



Nome	Pergunta	Resposta
Kassila Cardoso – IMOB NEWS ES	“Hoje foi a apresentação da proposta. E agora, quais os próximos passos? Já existem datas?”	“Datas específicas não existem, o que existem são os passos conforme a gente viu. Na missão de análise, que aconteceu em fevereiro, já estão definidos os ajustes, os compromissos a serem finalizados, seja pela equipe do Banco - como, no caso, a gente aqui finalizar os documentos ambientais -, seja aquelas tarefas e ajustes que a equipe da Prefeitura vai fazer. Então, a expectativa, eu não sou a melhor pessoa para responder, porque a quantidade é uma coisa que a gente conta para trás, da ida do projeto ao Diretório já para aprovação. Antes disso, existem comitês de análise, que analisam esse documento que está pronto e deve ser divulgado agora, que é o documento de projeto do Banco, e daí existem prazos que são contados em semanas, para chegar ao Diretório do Banco. O que nós podemos fazer é responder rapidamente e perguntar para o chefe de equipe do Banco quais são esses passos até a negociação. É uma coisa simples, eu só não tenho esses passos aqui, mas essa é uma ótima pergunta e a gente dá uma resposta com sequência para vocês todos.” - Marisa Teixeira
Luiz Gustavo - IMOB NEWS ES	“Com o lançamento da rodovia, como será o planejamento dos futuros bairros do entorno? Esse planejamento é feito pela iniciativa privada ou pública?”	“O Programa de Desenvolvimento Urbano e Territorial prevê, além da implantação da infraestrutura na área de expansão, a atualização dos planos municipais, e um deles muito importante para o ordenamento do solo que é o plano diretor municipal. Então, nós vamos ter aqui todas as diretrizes já desenhadas pelo poder público de tal forma que o particular, com o intuito de empreender, vai receber esse escopo, essas diretrizes para seguir o modelo implantado de ocupação do solo na localidade. É uma iniciativa pública definir o ordenamento das diretrizes do solo. Claro que isso envolve a participação da comunidade, existe todo um procedimento específico para atualização desses planos, e, em momento oportuno, a gente vai agendar novas conversas junto à comunidade” - Tarine Meira



Nome	Pergunta	Resposta
Lieeze	“No caso de mudança de gestão municipal, como fica o andamento das obras do programa?”	“Isso envolve um contrato de empréstimo entre o município de Linhares e o Banco Interamericano de Desenvolvimento e, no contrato, existem cláusulas de obrigações e responsabilidades para ambas as partes, tanto para o poder público quanto também para a instituição financeira, então, independente de mudança de gestão ou de administração, o que a gente precisa seguir são as cláusulas pactuadas no contrato de empréstimo” - Tarine Meira
—	“Qual a justificativa do empréstimo com o Banco, sendo que temos recursos tanto do município quanto estadual e federal para o mesmo? Sendo que, no meado de 2019, o município já fez um empréstimo de 200 milhões e vemos hoje várias obras paradas no município. No trevo da Mata do Cacau, já existe uma ciclovia que está abandonada há bastante tempo. Como você quer dar início a uma nova etapa de obras no município, no trevo, sendo que ali mesmo tem uma obra abandonada?”	“O Programa de Desenvolvimento Urbano, ele tem um escopo bem definido que é para a área de expansão da sede municipal. Os recursos junto ao BID não impedem nenhum outro tipo de captação de recursos, seja de esfera estadual ou federal, de fundo a fundo. Com relação às demais obras do município de Linhares, também não impede de continuar implantando as obras que vem realizando inclusive com recursos municipais próprios da administração, mas nós convergimos no sentido de que são obras estruturantes, são obras necessárias para a ampliação da cidade. E são obras que, dentro desse escopo de tempo da execução do programa, inviabilizam de certa forma o atendimento de todas as demandas municipais para esse prazo, mas o município está totalmente aberto à captação de recursos financeiros, sejam eles estaduais, federais, de qualquer esfera. E complementando a pergunta, em que pese não se tratar do Programa de Desenvolvimento Urbano e Ordenamento Territorial, com relação à ciclovia que nós temos ligando o bairro Aviso ao residencial Mata do Cacau, esse contrato foi rescindido, devido ao descumprimento de normas contratuais pelo contratado, e um novo procedimento licitatório está em curso. Então, uma vez finalizado o procedimento, nós teremos o reinício das obras e a conclusão do objeto.” - Tarine Meira

De forma virtual, não foram apresentadas dúvidas.



No anexo IX, consta o registro original das perguntas.

10. CONCLUSÃO

Diante dos fatos mencionados e tendo em vista o atendimento pleno do Plano de Consulta Pública, cujo objetivo maior apontava para a construção de um canal efetivo de comunicação com a população, o público direta e indiretamente afetado pelo PDUOT, a fim de promover a discussão de aspectos socioambientais levantados nos estudos e projetos, há de se enfatizar o que segue.

O modelo adotado na Consulta Pública pelo município de Linhares foi exitoso com a participação presencial de 97 interessados de segmentos como associação de moradores, secretários e secretárias municipais, vereadores da Câmara de Linhares, representantes de centros comunitários, moradores dentre outros participantes, fruto de um trabalho construído a várias mãos - seja especialmente pelos atores principais, os comunitários direta e indiretamente afetados da área do programa, seja pelos órgãos municipais, estaduais e federais presentes, empresas do entorno, bem como pelo corpo técnico e diretivo da Prefeitura de Linhares.

A apresentação dos estudos socioambientais, seguido de tempo para participação do público, registrou as manifestações e/ou dúvidas dos participantes e as propostas preliminares de mitigação e/ou compensação dos impactos.

A reunião do dia 11/4 foi a 1ª. consulta pública ao PDUOT, em que foram divulgados e comentados os documentos socioambientais de preparação da Amostra Representativa do Programa. Outras reuniões ou eventos de formato distinto dev erão ser realizados no processo consínio de divulgação e consulta do PDUOT. Cabe considerar, nos próximos eventos, (i) a divulgação prévia de vídeos informativos sobre as obras e intervenções, (ii) identificação de grupos específicos por tema de interesse (por exemplo, envoltoria dos parques a recuperar, usuários dos equipamentos de saúde e lazer nas proximidades do novo CRAS, ou beneficiários em área lindeira à Av. Interbairros).



Com a experiência adquirida no processo de consulta significativa definido pelo BID, adiciona-se mais um capítulo para planejamento, divulgação e participação pública a cargo da administração municipal de Linhares, respeitando todo processo democrático de construção e de atendimento de salvaguardas socioambientais.



ANEXOS



ANEXO I - CONVITES VIRTUAIS DIVULGADOS NO SITE DA PREFEITURA DE LINHARES, POR MEIO DE REDES SOCIAIS, ENTRE OUTROS.

The screenshot shows the official website of the Municipality of Linhares. At the top, there is a header with the city's coat of arms and name 'Linhares PREFEITURA'. To the right of the header are links for 'PORTAL DA TRANSPARÊNCIA', 'ACESSO À INFORMAÇÃO', 'E-SIC', 'SIC - FÍSICO', and 'GEO-LINHARES'. Below the header is a dark navigation bar with menu items: 'CIDADE', 'SECRETARIAS', 'CIDADÃOS', 'CONTRIBUINTE', 'SOCIAL', 'TRANSPARÊNCIA', 'CONCURSO PÚBLICO', 'OUVIDORIA', and 'LGPD'. A search icon is on the far right of this bar.

The main content area features a news article titled 'Prefeitura fará consulta pública do Programa de Desenvolvimento Urbano e Ordenamento Territorial (Interbairros)'. The article is dated 'segunda-feira, 3 de abril de 2023' and is attributed to 'Alexandre Araújo'. The text of the article describes a public consultation organized by the Municipality of Linhares, in partnership with the Banco Interamericano de Desenvolvimento (BID), for the Interbairros program. It details the purpose of the consultation, the location (Sesi - Serviço Social da Indústria), and the availability of environmental and social studies for public review. The article concludes by stating that the consultation will be held in a hybrid format, both in person and online via YouTube.

Link da segunda divulgação: <https://linhares.es.gov.br/2023/04/03/prefeitura-fara-consulta-publica-do-programa-de-desenvolvimento-urbano-e-ordenamento-territorial-interbairros/>



PORTAL DA TRANSPARÊNCIA

ACESSO À INFORMAÇÃO

E-SIC

SIC - FÍSICO

GEO-LINHARES

CIDADE ▾ SECRETARIAS ▾ CIDADÃOS ▾ CONTRIBUÍNTES ▾ SOCIAL ▾ TRANSPARÊNCIA ▾ CONCURSO PÚBLICO OUIVORIA LGPD



Notícias

Consulta pública do Programa de Desenvolvimento Urbano e Ordenamento Territorial será realizada amanhã, 11

segunda-feira, 10 de abril de 2023 Enzo Macedo Teixeira

Acontece amanhã, no dia 11 de abril, às 18 horas, através da secretaria municipal de Obras e Serviços Urbanos da Prefeitura de Linhares consulta pública para a participação da população na elaboração dos estudos socioambientais do Programa de Desenvolvimento Urbano e Ordenamento Territorial – Interbairros. A consulta acontecerá no auditório Paulo Joaquim do Nascimento, localizado no Sesi – Serviço Social da Indústria, situado na Avenida Filogônio Peixoto, 396, no bairro Aviso.

O objetivo do encontro é divulgar informações sobre as obras previstas no programa, bem como iniciar o processo de participação significativa, estabelecendo um canal de comunicação com os setores interessados. A reunião destacará as intervenções e propostas nos espaços para atender as diferentes localidades e grupos sociais contemplados diretamente pelo Interbairros, visando uma efetiva apropriação do projeto pelos principais beneficiários e pela população em geral.

O Programa de Desenvolvimento Urbano e Ordenamento Territorial de Linhares – Interbairros é uma parceria da Prefeitura de Linhares com o Banco Interamericano de Desenvolvimento (BID) para fortalecer os instrumentos de gestão urbana e integrar o ordenamento do território com sistemas de mobilidade, além de fornecer recursos para a implementação da avenida Interbairros, infraestrutura resiliente, equipamentos e serviços urbanos.

Os estudos socioambientais Plano de Gestão Ambiental e Social – PGAS, Marco de Gestão Ambiental e Social – MGAS, Avaliação Ambiental e Social – AAS e Sistema de Gestão Ambiental e Social – SGAS estão disponíveis para consulta na página web <https://linhares.es.gov.br/consulta-publica-interbairros/>.

A consulta será conduzida em um modelo híbrido, com opções presenciais e online em tempo real no canal oficial da Prefeitura, em www.youtube.com/user/PrefeituraLinhaires, e estará aberta a todos os cidadãos, instituições públicas e privadas e representantes dos diversos segmentos da sociedade.

Link da segunda divulgação: <https://linhares.es.gov.br/2023/04/10/consulta-publica-do-programa-de-desenvolvimento-urbano-e-ordenamento-territorial-sera-realizada-amanha-11/>



Convite



A Prefeitura de Linhares, por meio da Secretaria de Obras e Serviços Urbanos irá realizar no próximo dia 11 de abril às 18 horas consulta pública para a participação da população na elaboração dos estudos socioambientais do Programa Desenvolvimento Urbano e Ordenamento Territorial – Interbairros. A consulta será realizada no auditório do SESI – Serviço Social da Indústria localizado na Av. Filogônio Peixoto, 396, bairro Aviso.

A Prefeitura Municipal de Linhares comunica a todos os interessados que estão disponíveis para consulta prévia e manifestação os documentos: Plano de Gestão Ambiental e Social – PGAS, Marco de Gestão Ambiental e Social – MGAS, Avaliação Ambiental e Social – AAS e Sistema de Gestão Ambiental e Social – SGAS na página web linhares.es.gov.br/consulta-publica-interbairros/

Sua participação é necessária e bem-vinda!





prefeituradelinhares



Curtido por **henriquemonteverde** e outras pessoas

prefeituradelinhares [INTERBAIRROS] Cidadãos, instituições públicas e privadas e representantes dos diversos segmentos da sociedade puderam participar a consulta pública para a elaboração dos estudos socioambientais do Programa de Desenvolvimento Urbano e Ordenamento Territorial – Interbairros.


O evento, aconteceu na noite desta terça-feira, no auditório Paulo Joaquim do Nascimento, localizado no Sesi – Serviço Social da Indústria.


As obras de urbanização vão incluir equipamentos e infraestrutura de mobilidade urbana sustentável, saneamento básico, iluminação pública, equipamentos comunitários, espaço público, meio ambiente e fortalecimento institucional.


#prefeituradelinhares #linharescidadã #interbairros #obras






dos estudos socioambientais do Programa de Desenvolvimento Urbano e Ordenamento Territorial – Interbairros.

 A consulta será realizada no auditório Paulo Joaquim do Nascimento, localizado no Sesi – Serviço Social da Indústria, localizado na Avenida Filogônio Peixoto, 396, no bairro Aviso.

 A proposta do encontro é divulgar as informações sobre consequentes obras do Programa sobre os estudos socioambientais elaborados, bem como para dar início ao processo de participação significativa, estabelecendo um canal de comunicação junto aos setores interessados.

 Com o objetivo de atender as diferentes localidades e grupos sociais contemplados diretamente pelo Interbairros, a reunião destacará as intervenções e propostas nos espaços, visando uma efetiva apropriação do projeto pelos principais beneficiários e pela população em geral.

 A consulta será conduzida no modelo híbrido, presencial e online no modelo ao vivo no canal oficial da Prefeitura, em www.youtube.com/user/PrefeituraLinhares, e será aberta a todos os cidadãos, instituições públicas e privadas e representantes dos diversos segmentos da sociedade.

 Interbairros  O Programa de Desenvolvimento Urbano e Ordenamento Territorial de Linhares – Interbairros é um programa da Prefeitura de Linhares, em parceria com o Banco Interamericano de Desenvolvimento (BID), para a realização do fortalecimento dos instrumentos de gestão urbana e integração do ordenamento do território com sistemas de mobilidade, bem como facilitar recursos para a implementação da avenida Interbairros, o fornecimento de infraestrutura resiliente, equipamentos e serviços urbanos.

#prefeituradelinhares #linharescidadã #interbairros



← Publicações



prefeituradelinhares ✓

Prefeitura de Linhares



A Prefeitura de Linhares, por meio da Secretaria de Obras e Serviços Urbanos irá realizar no próximo dia 11 de abril às 18 horas consulta pública para a participação da população na elaboração dos estudos socioambientais do Programa Desenvolvimento Urbano e Ordenamento Territorial – Interbairros. A consulta será realizada no auditório do SESI – Serviço Social da Indústria localizado na Av. Filogônio Peixoto, 396, bairro Aviso.

A Prefeitura Municipal de Linhares comunica a todos os interessados que estão disponíveis para consulta prévia e manifestação os documentos: Plano de Gestão Ambiental e Social – PGAS, Marco de Gestão Ambiental e Social – MGAS, Avaliação Ambiental e Social – AAS e Sistema de Gestão Ambiental e Social – SGAS na página web linhares.es.gov.br/consulta-publica-interbairros/

Sua participação é necessária e bem-vinda!



Curtido por **henriquemonteverde** e outras pessoas

prefeituradelinhares CONSULTA PÚBLICA 📊🌿 A Prefeitura de Linhares, por meio da secretaria municipal de Obras e Serviços Urbanos irá realizar na próxima terça-feira, dia 11 de abril, às 18 horas, uma consulta pública para a participação da população na elaboração dos estudos socioambientais do Programa de Desenvolvimento Urbano e Ordenamento Territorial – Interbairros.



ANEXO II - LISTA DE PRESENÇA ASSINADA NO EVENTO



PREFEITURA MUNICIPAL DE LINHARES PROGRAMA DE DESENVOLVIMENTO URBANO E ORDENAMENTO TERRITORIAL DE LINHARES LISTA DE PRESENÇA

Assunto: Consulta Pública-Estudos Socioambientais do Programa de Desenvolvimento Urbano e Ordenamento Territorial de Linhares (BR-L1605).

Data: 11/04/2023

Horário: 18h00min

Local: Auditório do SESI-Av. Filogônio Peixoto, nº396, Bairro Aviso, Linhares - ES

Nº	Nome	Instituição/Bairro	Assinatura
01	Gabriel Alino	SEMAM	
02	Thaís da Silva	TRAMOL	
03	André Gonçalves	SARÉ	
04	Jefferson Paula Ferreira	CRBS	
05	Edilson Faria	CMIL	
06	Felipe Reis	PML	
07	Vanildo Bolonha Machado	ACB	
08	João Sadek Remeche	Associação Evangélica	
09	Leandro Augusto Bruno Silva	Associação Evangélica	
10	Thaís da Silva	Associação Evangélica	
11	Adriano M. Moura	PML	
12	Emerson Carlos Lou-5	PML	
13	Robson Pereira	OPLES	
14	Yvany Lyndiane Rendeiro	Sociedade Imobiliária	
15	Saúl J. Silva	Intelectuais	
16	Paula Botelho Dória	Associação	
17	Francine Aparecida Mendes	Intelectuais	
18	Marlene Gilma Seidman	PML	
19	Marcelo J. Wilson	PML	



PREFEITURA MUNICIPAL DE LINHARES
PROGRAMA DE DESENVOLVIMENTO URBANO E ORDENAMENTO TERRITORIAL DE LINHARES
LISTA DE PRESENÇA

Assunto: Consulta Pública-Estudos Socioambientais do Programa de Desenvolvimento Urbano e Ordenamento Territorial de Linhares (BR-L1605).

Data: 11/04/2023

Horário: 18h00min

Local: Auditório do Sesi-Av. Filogônio Peixoto

Nº	Nome		Cão/Bairro	Assinatura
20	Elaine Barcelo			
21	Elaine Bonine Henri	27 96		
22	Paulo Junior	27 96		
23	Alina R. Costa	77 9		
24	JANIRA SILVA	22 96		
25	Guilherme Riffa da Costa	48 99		
26	Marcos Paulo de Lenc	27 4		
27	Roberto B. B. B. B.	22 0		
28	Adriana de A. A. A.	99		
29	Amanda Segundo de Oliveira	988		
30	Noelton Monteiro Porto	996		
31	Rogério A. G. A.	997		
32	Jobis B. B. B.	942		
33	J. Carlos A. A. A.	989		
34	Wesley	958		
35	Aleandro A. A. A.	956		
36	REGIOMAR MACEDO	998		
37	OTAVIO L. L. L.	932		
38	...	981, 92 - 9604		



PREFEITURA MUNICIPAL DE LINHARES

PROGRAMA DE DESENVOLVIMENTO URBANO E ORDENAMENTO TERRITORIAL DE LINHARES LISTA DE PRESENÇA

Assunto: Consulta Pública-Estudos Socioambientais do Programa de Desenvolvimento Urbano e Ordenamento Territorial de Linhares (BR-L1605).

Data: 11/04/2023

Horário: 18h00min

Local: Auditório do SESI- Av. Filogônio Peixoto, nº396, Bairro Aviso, Linhares - ES

Nº	Nome		stituição/Bairro	Assinatura
37	Paulo Alves dos Santos		Alto	
40	Belange Luiz da Paqueta		OS	
41	Paulo Roberto Alves		Ord. Linhares	
42	Luiz Mauro Rocha do Pin.		Adm. Linhares	
43	Valter José dos Santos		Adm.	
44	Genivaldon		Adm.	
45	Genivaldon		Adm.	
46	Paulo Roberto Alves		Adm.	
47	Paulo Roberto Alves		Adm.	
48	Flávia Barbosa		Adm.	
49	Valéria Ribeiro		Adm.	
50	Valéria Ribeiro		Adm.	
51	Valéria Ribeiro		Adm.	
52	Paulo Roberto Alves		Adm.	
53	Paulo Roberto Alves		Adm.	
54	Paulo Roberto Alves		Adm.	
55	Paulo Roberto Alves		Adm.	
56	Paulo Roberto Alves		Adm.	
57	Paulo Roberto Alves		Adm.	



PREFEITURA MUNICIPAL DE LINHARES
PROGRAMA DE DESENVOLVIMENTO URBANO E ORDENAMENTO TERRITORIAL DE LINHARES
LISTA DE PRESENÇA

Assunto: Consulta Pública-Estudos Socioambientais do Programa de Desenvolvimento Urbano e Ordenamento Territorial de Linhares (BR-L1605).

Data: 11/04/2023

Horário: 18h00min

Local: Auditório do Sesi-Av. Filógônio Peixoto, nº396, Bairro Aviso, Linhares - ES

Nº	Nome	Instituição/Bairro	Assinatura
58	Juarez de Almeida	MAKA LINHARES	[Assinatura]
59	Heri e Norberto	OS JASE	[Assinatura]
60	Marciana Pires Gonçalves	OS BONCELO	[Assinatura]
61	Marciana Pires Gonçalves	MAV-Linhars	[Assinatura]
62	Marcia Paula Paes	ED-ES	[Assinatura]
63	Milene G. P. Soares	OS-CONCELO	[Assinatura]
64	[Assinatura]	[Assinatura]	[Assinatura]
65	[Assinatura]	[Assinatura]	[Assinatura]
66	Luana do Carmo	Shel	[Assinatura]
67	Imprensa Radio	Simen	[Assinatura]
68			
69			
70			
71			
72			
73			
74			
75			
76			
77			
78			
79			
80			
81			
82			
83			
84			
85			
86			
87			
88			
89			
90			
91			
92			
93			
94			
95			
96			
97			
98			
99			
100			



PREFEITURA MUNICIPAL DE LINHARES
PROGRAMA DE DESENVOLVIMENTO URBANO E ORDENAMENTO TERRITORIAL DE LINHARES
LISTA DE PRESENÇA



Assunto: Consulta Pública-Estudos Socioambientais do Programa de Desenvolvimento Urbano e Ordenamento Territorial de Linhares (BR-L1605).

Data: 11/04/2023

Horário: 18h00min

Local: Auditório do SESI-Av. Filógônio Peixoto, nº396, Bairro Aviso, Linhares - ES

Nº	Nome	Telefone	E-mail	Instituição/Bairro	Assinatura
68	Thaís de Jesus			ENL	
69	Thaís de Jesus			ENL	
70	Thaís de Jesus			ENL	
71	Thaís de Jesus			ENL	
72	Thaís de Jesus			ENL	
73	Thaís de Jesus			ENL	
74	Thaís de Jesus			ENL	
75	Thaís de Jesus			ENL	
76	Thaís de Jesus			ENL	
77	Thaís de Jesus			ENL	





PREFEITURA MUNICIPAL DE LINHARES
PROGRAMA DE DESENVOLVIMENTO URBANO E ORDENAMENTO TERRITORIAL DE LINHARES
LISTA DE PRESENÇA

Assunto: Consulta Pública-Estudos Socioambientais do Programa de Desenvolvimento Urbano e Ordenamento Territorial de Linhares (BR-L1605).

Data: 11/04/2023

Horário: 18h00min

Local: Auditório do Sesi-Av. Filogônio Peixoto, nº396, Bairro Aviso, Linhares - ES

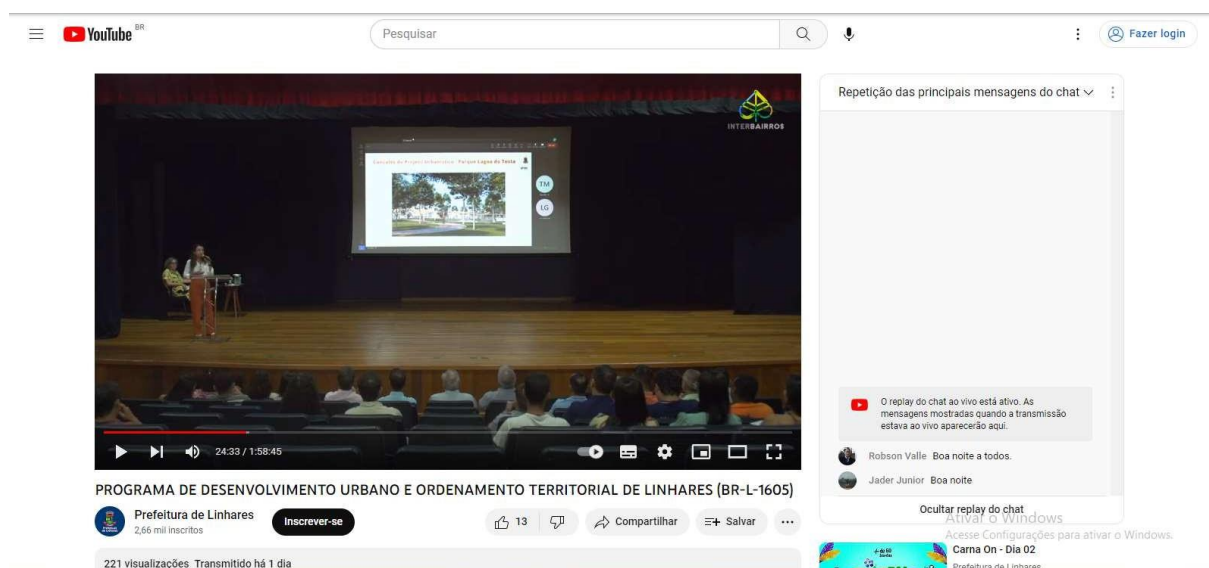
Nº	Nome	Instituição/Bairro	Assinatura
86	Wendel and C. Siqueira	SEAE	Wendel
87	Domício de Souza	SEAE	Domício
88	Emerson de Souza	SEAE	Emerson
89	Adelino Aguiar da Silva	SEAE - ES	Adelino
90	Yanuelle da Oliveira Faria	SEAE - ES	Yanuelle
91	Emílio Marcelo Lima	SEAE - ES	Emílio
92	Ricardo Neri Santana	SEAE - ES	Ricardo
93	OSWALDO MACEDO DE SAES	SEAE - ES	Oswaldo
94	GILSON GATTI	SEAE - ES	Gilson
95	Adelino Aguiar da Silva	SEAE - ES	Adelino
96	Wanderley de Souza	SEAE - ES	Wanderley
97	Wanderley de Souza	SEAE - ES	Wanderley



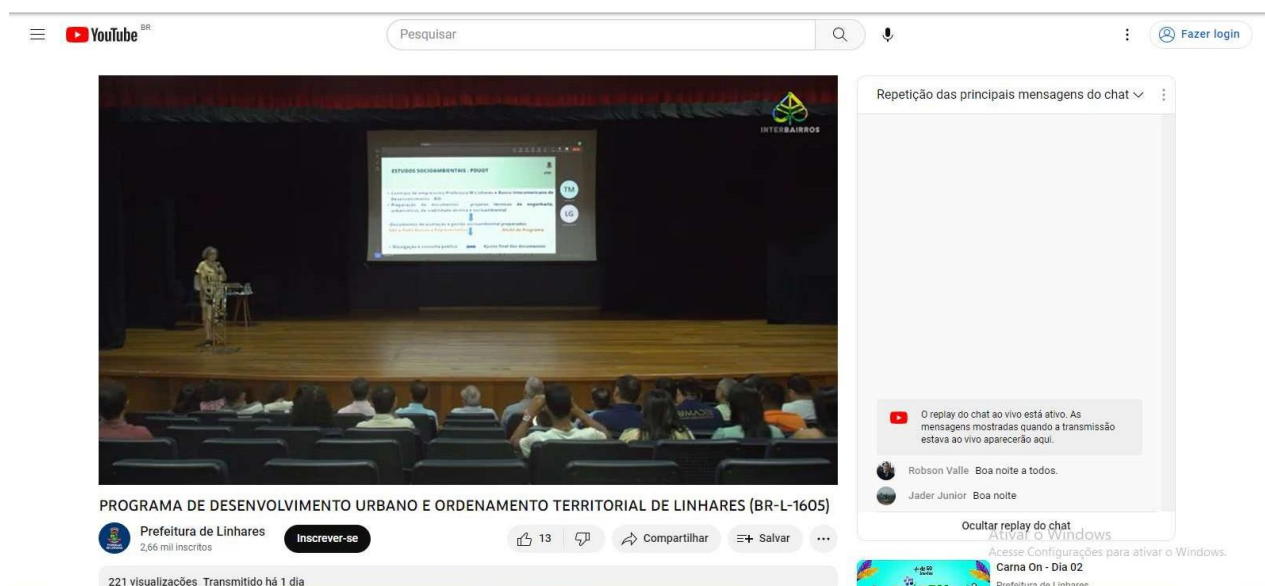
ANEXO III - REGISTRO DA CONSULTA TRANSMITIDA NA PLATAFORMA YOUTUBE

Link da transmissão da consulta pública:
<https://www.youtube.com/watch?v=BdB7yU89J7k>

- Explicação sobre o que é o programa PDUOT, com participação de 221 pessoas.



- Explicação sobre os estudos socioambientais





- Explicação sobre a matriz de caracterização de impactos e riscos

YouTube interface showing a video titled "PROGRAMA DE DESENVOLVIMENTO URBANO E ORDENAMENTO TERRITORIAL DE LINHARES (BR-L-1605)". The video content displays a table titled "Matriz Caracterização de Impactos e Riscos".

Ação	Impacto	Mitigação/Compensação
Fase de Planejamento e Projeto		
Elaboração dos estudos e projetos das intervenções	Expectativas da população urbana e em especial no entorno de obra nas áreas de influência das intervenções.	Comunicação Social e Participação Comunitária no Plano de Engajamento das Partes Interessadas incluído no MGAS.
Definição dos perímetros de obra	Alteração nos preços de mercado de terras e edificações	Ação institucional da PML com estabelecimento da utilidade pública do solo – DUP Execução/Validação do zoneamento aplicável a cada área de intervenção.
Fase de Implantação		
Geração de emprego e renda.	Aumento de pessoas empregadas e renda.	Locais de atendimento à população alvo, espaço de reuniões, apoio a consultas públicas; Mecanismo de Resolução de Queixas de ação continuada até a finalização das ações do Programa.
Risco de ruptura accidental de redes de água, esgoto, energia e telefonia	Interrupção de serviços públicos	Programas de Gestão e Controle Ambiental Obras.

The video player shows a progress bar at 1:17:39 / 1:58:45. The channel is "Prefeitura de Linhares" with 2,66 mil inscritos. The video has 221 visualizações and was transmitted 1 dia ago.

Chat messages (Repetição das principais mensagens do chat):

- O replay do chat ao vivo está ativo. As mensagens mostradas quando a transmissão estava ao vivo aparecerão aqui.
- Robson Valle: Boa noite a todos.
- Jader Junior: Boa noite
- Braulio Pessin: Boa noite
- Ednalva Lira Brito: Boa noite.

Buttons: Ocultar replay do chat, Ativar o Windows, Carma On - Dia 02, Prefeitura de Linhares, 13/04/2023 hhhmmss quinta-feira

- Momento para perguntas

YouTube interface showing a video titled "PROGRAMA DE DESENVOLVIMENTO URBANO E ORDENAMENTO TERRITORIAL DE LINHARES (BR-L-1605)". The video content shows a presentation slide titled "FALE CONOSCO INTERBAIRROS" with contact information for the Prefeitura de Linhares.

The video player shows a progress bar at 1:41:38 / 1:58:45. The channel is "Prefeitura de Linhares" with 2,66 mil inscritos. The video has 221 visualizações and was transmitted 1 dia ago.

Chat messages (Repetição das principais mensagens do chat):

- Jader Junior: Boa noite
- Braulio Pessin: Boa noite
- Ednalva Lira Brito: Boa noite.
- Hiram Souza Lima Jr: Boa noite.
- Jorcélia Gomes Maria Martins: Boa noite
- Ana Paula Bergami: boa noite

Buttons: Ocultar replay do chat, Ativar o Windows, Carma On - Dia 02, Prefeitura de Linhares, 13/04/2023 hhhmmss quinta-feira



ANEXO IV - CONVITES FORMAIS



PREFEITURA DE LINHARES
SECRETARIA MUNICIPAL DE OBRAS E SERVIÇOS URBANOS

OF. Nº 688/2023 – SEMOS

Linhares, 28 de Março de 2023.

A Sua Senhoria o Senhor
Waldinay Carlos Siqueira
Diretor SAAE - Linhares-ES

Assunto: **Convite Consulta Pública.**

Prezado Senhor,

A Prefeitura de Linhares, por meio da Secretaria de Obras e Serviços Urbanos realizará no dia 11 de abril às 18 horas, por meio de consulta pública, a apresentação dos Estudos Socioambientais do Programa de Desenvolvimento Urbano e Ordenamento Territorial – Interbairros.

Aberto à comunidade para assistir e participar, o evento ocorrerá no auditório do SESI – Serviço Social da Indústria, localizado na Av. Filógônio Peixoto, nº 396, bairro Aviso - Linhares/ES.

A Prefeitura Municipal de Linhares comunica a todos os interessados que estão disponíveis para consulta prévia e manifestação os documentos: Plano de Gestão Ambiental e Social – PGAS, Marco de Gestão Ambiental e Social – MGAS, Avaliação Ambiental e Social – AAS e Sistema de Gestão Ambiental e Social – SGAS na página web <https://linhares.es.gov.br/consulta-publica-interbairros/>

Sua participação é necessária e bem-vinda!

Atenciosamente,

PROTOCOLO
Data: 03/04/2023

Minuta: 03/04/2023

Assinatura: João Cleber Bianchi

JOÃO CLEBER BIANCHI
Secretário Municipal de Obras e Serviços Urbanos

Av. Augusto Pestana, 790 - Centro - CEP 29900-902 - Linhares/ES - Tel.: 27 3372-6800 - Fax: 27 3372-6842



PREFEITURA DE LINHARES
SECRETARIA MUNICIPAL DE OBRAS E SERVIÇOS URBANOS

PROTOCOLO
CÂMARA MUNICIPAL DE LINHARES
Nº 2466, Data: 03/04/23

OF. Nº 639/2023 – SEMOS

Linhares, 28 de Março de 2023.

A Sua Senhoria o Senhor
Wellington Vicentini
Presidente da Câmara Municipal de Linhares – ES

Assunto: **Convite Consulta Pública.**

Prezado Vereador,

A Prefeitura de Linhares, por meio da Secretaria de Obras e Serviços Urbanos realizará no dia 11 de abril às 18 horas, por meio de consulta pública, a apresentação dos Estudos Socioambientais do Programa de Desenvolvimento Urbano e Ordenamento Territorial – Interbairros.

Aberto à comunidade para assistir e participar, o evento ocorrerá no auditório do SESI – Serviço Social da Indústria, localizado na Av. Filógônio Peixoto, nº 396, bairro Aviso - Linhares/ES.

A Prefeitura Municipal de Linhares comunica a todos os interessados que estão disponíveis para consulta prévia e manifestação os documentos: Plano de Gestão Ambiental e Social – PGAS, Marco de Gestão Ambiental e Social – MGAS, Avaliação Ambiental e Social – AAS e Sistema de Gestão Ambiental e Social – SGAS na página web <https://linhares.es.gov.br/consulta-publica-interbairros/>

Gentileza estender este convite aos demais vereadores desta casa de leis.

Sua participação é necessária e bem-vinda!

Atenciosamente,

JOÃO CLEBER BIANCHI
Secretário Municipal de Obras e Serviços Urbanos

Av. Augusto Pestana, 790 - Centro - CEP 29900-902 - Linhares/ES - Tel.: 27 3372-6800 - Fax: 27 3372-6842



PREFEITURA DE LINHARES
SECRETARIA MUNICIPAL DE OBRAS E SERVIÇOS URBANOS

OF. Nº 639/2023 – SEMOS

Linhares, 28 de Março de 2023.

A Sua Senhoria o Senhor
Wellington Vicentini
Presidente da Câmara Municipal de Linhares – ES

Assunto: **Convite Consulta Pública.**

Prezado Vereador,

A Prefeitura de Linhares, por meio da Secretaria de Obras e Serviços Urbanos realizará no dia 11 de abril às 18 horas, por meio de consulta pública, a apresentação dos Estudos Socioambientais do Programa de Desenvolvimento Urbano e Ordenamento Territorial – Interbairros.

Aberto à comunidade para assistir e participar, o evento ocorrerá no auditório do SESI – Serviço Social da Indústria, localizado na Av. Filógônio Peixoto, nº 396, bairro Aviso - Linhares/ES.

A Prefeitura Municipal de Linhares comunica a todos os interessados que estão disponíveis para consulta prévia e manifestação os documentos: Plano de Gestão Ambiental e Social – PGAS, Marco de Gestão Ambiental e Social – MGAS, Avaliação Ambiental e Social – AAS e Sistema de Gestão Ambiental e Social – SGAS na página web <https://linhares.es.gov.br/consulta-publica-interbairros/>

Gentileza estender este convite aos demais vereadores desta casa de leis.

Sua participação é necessária e bem-vinda!

Atenciosamente,

JOÃO CLEBER BIANCHI
Secretário Municipal de Obras e Serviços Urbanos

Av. Augusto Pestana, 790 - Centro - CEP 29900-902 - Linhares/ES - Tel.: 27 3372-6800 - Fax: 27 3372-6842



PREFEITURA DE LINHARES
SECRETARIA MUNICIPAL DE OBRAS E SERVIÇOS URBANOS

OF. Nº 682/2023 – SEMOS

Linhares, 28 de Março de 2023.

A Sua Senhoria a Senhora
Mayane Valverde Boná
Vice-Presidente Associação dos Deficientes de Linhares - ADEFIL

Assunto: **Convite Consulta Pública.**

Prezada Senhora,

A Prefeitura de Linhares, por meio da Secretaria de Obras e Serviços Urbanos realizará no dia 11 de abril às 18 horas, por meio de consulta pública, a apresentação dos Estudos Socioambientais do Programa de Desenvolvimento Urbano e Ordenamento Territorial – Interbairros.

Aberto à comunidade para assistir e participar, o evento ocorrerá no auditório do SESI – Serviço Social da Indústria, localizado na Av. Filógônio Peixoto, nº 396, bairro Aviso - Linhares/ES.

A Prefeitura Municipal de Linhares comunica a todos os interessados que estão disponíveis para consulta prévia e manifestação os documentos: Plano de Gestão Ambiental e Social – PGAS, Marco de Gestão Ambiental e Social – MGAS, Avaliação Ambiental e Social – AAS e Sistema de Gestão Ambiental e Social – SGAS na página web <https://linhares.es.gov.br/consulta-publica-interbairros/>

Sua participação é necessária e bem-vinda!

Atenciosamente,

JOÃO CLEBER BIANCHI
Secretário Municipal de Obras e Serviços Urbanos

Av. Augusto Pestana, 790 - Centro - CEP 29900-902 - Linhares/ES - Tel.: 27 3372-6800 - Fax: 27 3372-6842



OF. Nº 687/2023 – SEMOS

Linhares, 28 de Março de 2023.

A Sua Senhoria o Senhor
Marcelo Pimentel Machado
Procurador Geral do Município de Linhares

Assunto: **Convite Consulta Pública.**

Prezado Senhor,


A Prefeitura de Linhares, por meio da Secretaria de Obras e Serviços Urbanos realizará no dia 11 de abril às 18 horas, por meio de consulta pública, a apresentação dos Estudos Socioambientais do Programa de Desenvolvimento Urbano e Ordenamento Territorial – Interbairros.

Aberto à comunidade para assistir e participar, o evento ocorrerá no auditório do SESI – Serviço Social da Indústria, localizado na Av. Filógônio Peixoto, nº 396, bairro Aviso – Linhares/ES.

A Prefeitura Municipal de Linhares comunica a todos os interessados que estão disponíveis para consulta prévia e manifestação os documentos: Plano de Gestão Ambiental e Social – PGAS, Marco de Gestão Ambiental e Social – MGAS, Avaliação Ambiental e Social – AAS e Sistema de Gestão Ambiental e Social – SGAS na página web <https://linhares.es.gov.br/consulta-publica-interbairros/>

Sua participação é necessária e bem-vinda!

Atenciosamente,


JOÃO CLEBER BIANCHI
Secretário Municipal de Obras e Serviços Urbanos

Av. Augusto Pestana, 790 - Centro - CEP 29900-902 - Linhares/ES - Tel.: 27 3372-6800 - Fax: 27 3372-6842



OF. Nº 657/2023 – SEMOS

Linhares, 28 de Março de 2023.

A Sua Senhoria o Senhor
Adriano Nunes da Silva
Associação de Moradores do Bairro Santa Cruz - Linhares/ES

Assunto: **Convite Consulta Pública.**

Prezado Senhor,


A Prefeitura de Linhares, por meio da Secretaria de Obras e Serviços Urbanos realizará no dia 11 de abril às 18 horas, por meio de consulta pública, a apresentação dos Estudos Socioambientais do Programa de Desenvolvimento Urbano e Ordenamento Territorial – Interbairros.

Aberto à comunidade para assistir e participar, o evento ocorrerá no auditório do SESI – Serviço Social da Indústria, localizado na Av. Filógônio Peixoto, nº 396, bairro Aviso – Linhares/ES.

A Prefeitura Municipal de Linhares comunica a todos os interessados que estão disponíveis para consulta prévia e manifestação os documentos: Plano de Gestão Ambiental e Social – PGAS, Marco de Gestão Ambiental e Social – MGAS, Avaliação Ambiental e Social – AAS e Sistema de Gestão Ambiental e Social – SGAS na página web <https://linhares.es.gov.br/consulta-publica-interbairros/>

Sua participação é necessária e bem-vinda!

Atenciosamente,


JOÃO CLEBER BIANCHI
Secretário Municipal de Obras e Serviços Urbanos

Av. Augusto Pestana, 790 - Centro - CEP 29900-902 - Linhares/ES - Tel.: 27 3372-6800 - Fax: 27 3372-6842



OF. Nº 655/2023 – SEMOS

Linhares, 28 de Março de 2023.

A Sua Senhoria o Senhor
Bruno Fereguetti
Associação de Moradores do Bairro Movelar - Linhares/ES

Assunto: **Convite Consulta Pública.**

Prezado Senhor,


A Prefeitura de Linhares, por meio da Secretaria de Obras e Serviços Urbanos realizará no dia 11 de abril às 18 horas, por meio de consulta pública, a apresentação dos Estudos Socioambientais do Programa de Desenvolvimento Urbano e Ordenamento Territorial – Interbairros.

Aberto à comunidade para assistir e participar, o evento ocorrerá no auditório do SESI – Serviço Social da Indústria, localizado na Av. Filógônio Peixoto, nº 396, bairro Aviso – Linhares/ES.

A Prefeitura Municipal de Linhares comunica a todos os interessados que estão disponíveis para consulta prévia e manifestação os documentos: Plano de Gestão Ambiental e Social – PGAS, Marco de Gestão Ambiental e Social – MGAS, Avaliação Ambiental e Social – AAS e Sistema de Gestão Ambiental e Social – SGAS na página web <https://linhares.es.gov.br/consulta-publica-interbairros/>

Sua participação é necessária e bem-vinda!

Atenciosamente,


JOÃO CLEBER BIANCHI
Secretário Municipal de Obras e Serviços Urbanos

Av. Augusto Pestana, 790 - Centro - CEP 29900-902 - Linhares/ES - Tel.: 27 3372-6800 - Fax: 27 3372-6842



OF. Nº 649/2023 – SEMOS

Linhares, 28 de Março de 2023.

A Sua Senhoria o Senhor
Marcos Briton
Associação de Moradores do Bairro Shell - Linhares/ES

Assunto: **Convite Consulta Pública.**

Prezado Senhor,


A Prefeitura de Linhares, por meio da Secretaria de Obras e Serviços Urbanos realizará no dia 11 de abril às 18 horas, por meio de consulta pública, a apresentação dos Estudos Socioambientais do Programa de Desenvolvimento Urbano e Ordenamento Territorial – Interbairros.

Aberto à comunidade para assistir e participar, o evento ocorrerá no auditório do SESI – Serviço Social da Indústria, localizado na Av. Filógônio Peixoto, nº 396, bairro Aviso – Linhares/ES.

A Prefeitura Municipal de Linhares comunica a todos os interessados que estão disponíveis para consulta prévia e manifestação os documentos: Plano de Gestão Ambiental e Social – PGAS, Marco de Gestão Ambiental e Social – MGAS, Avaliação Ambiental e Social – AAS e Sistema de Gestão Ambiental e Social – SGAS na página web <https://linhares.es.gov.br/consulta-publica-interbairros/>

Sua participação é necessária e bem-vinda!

Atenciosamente,


JOÃO CLEBER BIANCHI
Secretário Municipal de Obras e Serviços Urbanos

Av. Augusto Pestana, 790 - Centro - CEP 29900-902 - Linhares/ES - Tel.: 27 3372-6800 - Fax: 27 3372-6842



OF. Nº 666/2023 – SEMOS

Linhares, 26 de Março de 2023.

Aos Secretários e Secretárias Municipais

Assunto: Convite Consulta Pública.

Prezados (as),

A Prefeitura de Linhares, por meio da Secretaria de Obras e Serviços Urbanos realizará no dia 11 de abril às 18 horas, por meio de consulta pública, a apresentação dos Estudos Socioambientais do Programa de Desenvolvimento Urbano e Ordenamento Territorial – Interbairros.

Aberto à comunidade para assistir e participar, o evento ocorrerá no auditório do SESI – Serviço Social da Indústria, localizado na Av. Filógônio Peixoto, nº 396, bairro Aviso - Linhares/ES.

A Prefeitura Municipal de Linhares comunica a todos os interessados que estão disponíveis para consulta prévia e manifestação os documentos: Plano de Gestão Ambiental e Social – PGAS, Marco de Gestão Ambiental e Social – MGAS, Avaliação Ambiental e Social – AAS e Sistema de Gestão Ambiental e Social – SGAS na página web <https://linhares.es.gov.br/consulta-publica-interbairros/>

Sua participação é necessária e bem-vinda!

Atenciosamente,

JOÃO CLEBER BIANCHI
Secretário Municipal de Obras e Serviços Urbanos

RECEBEMOS
Em 04/04/23
Assinatura do Chefe
da Administração Geral - PGL

Av. Augusto Pestana, 790 - Centro - CEP 29500-902 - Linhares/ES - Tel.: 27 3372-6800 - Fax: 27 3372-6842



OF. Nº 666/2023 – SEMOS

Linhares, 26 de Março de 2023.

Aos Secretários e Secretárias Municipais

Assunto: Convite Consulta Pública.

Prezados (as),

A Prefeitura de Linhares, por meio da Secretaria de Obras e Serviços Urbanos realizará no dia 11 de abril às 18 horas, por meio de consulta pública, a apresentação dos Estudos Socioambientais do Programa de Desenvolvimento Urbano e Ordenamento Territorial – Interbairros.

Aberto à comunidade para assistir e participar, o evento ocorrerá no auditório do SESI – Serviço Social da Indústria, localizado na Av. Filógônio Peixoto, nº 396, bairro Aviso - Linhares/ES.

A Prefeitura Municipal de Linhares comunica a todos os interessados que estão disponíveis para consulta prévia e manifestação os documentos: Plano de Gestão Ambiental e Social – PGAS, Marco de Gestão Ambiental e Social – MGAS, Avaliação Ambiental e Social – AAS e Sistema de Gestão Ambiental e Social – SGAS na página web <https://linhares.es.gov.br/consulta-publica-interbairros/>

Sua participação é necessária e bem-vinda!

Atenciosamente,

JOÃO CLEBER BIANCHI
Secretário Municipal de Obras e Serviços Urbanos

Recebido em 04/04/23
Assinatura do Chefe
da Administração Geral - PGL

Av. Augusto Pestana, 790 - Centro - CEP 29500-902 - Linhares/ES - Tel.: 27 3372-6800 - Fax: 27 3372-6842



OF. Nº 666/2023 – SEMOS

Linhares, 26 de Março de 2023.

Aos Secretários e Secretárias Municipais

Assunto: Convite Consulta Pública.

Prezados (as),

A Prefeitura de Linhares, por meio da Secretaria de Obras e Serviços Urbanos realizará no dia 11 de abril às 18 horas, por meio de consulta pública, a apresentação dos Estudos Socioambientais do Programa de Desenvolvimento Urbano e Ordenamento Territorial – Interbairros.

Aberto à comunidade para assistir e participar, o evento ocorrerá no auditório do SESI – Serviço Social da Indústria, localizado na Av. Filógônio Peixoto, nº 396, bairro Aviso - Linhares/ES.

A Prefeitura Municipal de Linhares comunica a todos os interessados que estão disponíveis para consulta prévia e manifestação os documentos: Plano de Gestão Ambiental e Social – PGAS, Marco de Gestão Ambiental e Social – MGAS, Avaliação Ambiental e Social – AAS e Sistema de Gestão Ambiental e Social – SGAS na página web <https://linhares.es.gov.br/consulta-publica-interbairros/>

Sua participação é necessária e bem-vinda!

Atenciosamente,

JOÃO CLEBER BIANCHI
Secretário Municipal de Obras e Serviços Urbanos

Recebido em 04/04/23
Assinatura do Chefe
da Administração Geral - PGL

Av. Augusto Pestana, 790 - Centro - CEP 29500-902 - Linhares/ES - Tel.: 27 3372-6800 - Fax: 27 3372-6842



OF. Nº 666/2023 – SEMOS

Linhares, 26 de Março de 2023.

Aos Secretários e Secretárias Municipais

Assunto: Convite Consulta Pública.

Prezados (as),

A Prefeitura de Linhares, por meio da Secretaria de Obras e Serviços Urbanos realizará no dia 11 de abril às 18 horas, por meio de consulta pública, a apresentação dos Estudos Socioambientais do Programa de Desenvolvimento Urbano e Ordenamento Territorial – Interbairros.

Aberto à comunidade para assistir e participar, o evento ocorrerá no auditório do SESI – Serviço Social da Indústria, localizado na Av. Filógônio Peixoto, nº 396, bairro Aviso - Linhares/ES.

A Prefeitura Municipal de Linhares comunica a todos os interessados que estão disponíveis para consulta prévia e manifestação os documentos: Plano de Gestão Ambiental e Social – PGAS, Marco de Gestão Ambiental e Social – MGAS, Avaliação Ambiental e Social – AAS e Sistema de Gestão Ambiental e Social – SGAS na página web <https://linhares.es.gov.br/consulta-publica-interbairros/>

Sua participação é necessária e bem-vinda!

Atenciosamente,

JOÃO CLEBER BIANCHI
Secretário Municipal de Obras e Serviços Urbanos

Recebido em 04/04/23
Assinatura do Chefe
da Administração Geral - PGL

Secretaria Municipal de
Segurança Pública e
Defesa Social

Av. Augusto Pestana, 790 - Centro - CEP 29500-902 - Linhares/ES - Tel.: 27 3372-6800 - Fax: 27 3372-6842



PREFEITURA DE LINHARES
SECRETARIA MUNICIPAL DE OBRAS E SERVIÇOS URBANOS

OF. Nº 686/2023 – SEMOS

Linhares, 28 de Março de 2023

Aos Secretários e Secretárias Municipais

Assunto: **Convite Consulta Pública.**

Prezados (as),

A Prefeitura de Linhares, por meio da Secretaria de Obras e Serviços Urbanos realizará no dia 11 de abril às 18 horas, por meio de consulta pública, a apresentação dos Estudos Socioambientais do Programa de Desenvolvimento Urbano e Ordenamento Territorial – Interbairros.

Aberto à comunidade para assistir e participar, o evento ocorrerá no auditório do SESI – Serviço Social da Indústria, localizado na Av. Filógênio Peixoto, nº 396, bairro Aviso - Linhares/ES.

A Prefeitura Municipal de Linhares comunica a todos os interessados que estão disponíveis para consulta prévia e manifestação os documentos: Plano de Gestão Ambiental e Social – PGAS, Marco de Gestão Ambiental e Social – MGAS, Avaliação Ambiental e Social – AAS e Sistema de Gestão Ambiental e Social – SGAS na página web <https://linhares.es.gov.br/consulta-publica-interbairros/>

Sua participação é necessária e bem-vinda!

Atenciosamente,


JOÃO CLEBER BIANCHI
Secretário Municipal de Obras e Serviços Urbanos

Av. Augusto Pestana, 790 - Centro - CEP 29900-902 - Linhares/ES - Tel.: 27 3372-6800 - Fax: 27 3372-6842



PREFEITURA DE LINHARES
SECRETARIA MUNICIPAL DE OBRAS E SERVIÇOS URBANOS

OF. Nº 686/2023 – SEMOS

Linhares, 28 de Março de 2023.

Aos Secretários e Secretárias Municipais

Assunto: **Convite Consulta Pública.**

Prezados (as),


A Prefeitura de Linhares, por meio da Secretaria de Obras e Serviços Urbanos realizará no dia 11 de abril às 18 horas, por meio de consulta pública, a apresentação dos Estudos Socioambientais do Programa de Desenvolvimento Urbano e Ordenamento Territorial – Interbairros.

Aberto à comunidade para assistir e participar, o evento ocorrerá no auditório do SESI – Serviço Social da Indústria, localizado na Av. Filógênio Peixoto, nº 396, bairro Aviso - Linhares/ES.

A Prefeitura Municipal de Linhares comunica a todos os interessados que estão disponíveis para consulta prévia e manifestação os documentos: Plano de Gestão Ambiental e Social – PGAS, Marco de Gestão Ambiental e Social – MGAS, Avaliação Ambiental e Social – AAS e Sistema de Gestão Ambiental e Social – SGAS na página web <https://linhares.es.gov.br/consulta-publica-interbairros/>

Sua participação é necessária e bem-vinda!

Atenciosamente,


JOÃO CLEBER BIANCHI
Secretário Municipal de Obras e Serviços Urbanos

Av. Augusto Pestana, 790 - Centro - CEP 29900-902 - Linhares/ES - Tel.: 27 3372-6800 - Fax: 27 3372-6842



PREFEITURA DE LINHARES
SECRETARIA MUNICIPAL DE OBRAS E SERVIÇOS URBANOS

OF. Nº 686/2023 – SEMOS

Linhares, 28 de Março de 2023.

Aos Secretários e Secretárias Municipais

Assunto: **Convite Consulta Pública.**

Prezados (as),

A Prefeitura de Linhares, por meio da Secretaria de Obras e Serviços Urbanos realizará no dia 11 de abril às 18 horas, por meio de consulta pública, a apresentação dos Estudos Socioambientais do Programa de Desenvolvimento Urbano e Ordenamento Territorial – Interbairros.

Aberto à comunidade para assistir e participar, o evento ocorrerá no auditório do Sesi – Serviço Social da Indústria, localizado na Av. Filógônio Peixoto, nº 396, bairro Aviso - Linhares/ES.

A Prefeitura Municipal de Linhares comunica a todos os interessados que estão disponíveis para consulta prévia e manifestação os documentos: Plano de Gestão Ambiental e Social – PGAS, Marco de Gestão Ambiental e Social – MGAS, Avaliação Ambiental e Social – AAS e Sistema de Gestão Ambiental e Social – SGAS na página web <https://linhares.es.gov.br/consulta-publica-interbairros/>

Sua participação é necessária e bem-vinda!

Atenciosamente,

JOÃO CLEBER BIANCHI
Secretário Municipal de Obras e Serviços Urbanos

Av. Augusto Pestana, 790 - Centro - CEP 29900-902 - Linhares/ES - Tel.: 3372-6800 - Fax: 3372-6842



PREFEITURA DE LINHARES
SECRETARIA MUNICIPAL DE OBRAS E SERVIÇOS URBANOS

OF. Nº 686/2023 – SEMOS

Linhares, 28 de Março de 2023

Aos Secretários e Secretárias Municipais

Assunto: **Convite Consulta Pública.**

Prezados (as),

A Prefeitura de Linhares, por meio da Secretaria de Obras e Serviços Urbanos realizará no dia 11 de abril às 18 horas, por meio de consulta pública, a apresentação dos Estudos Socioambientais do Programa de Desenvolvimento Urbano e Ordenamento Territorial – Interbairros.

Aberto à comunidade para assistir e participar, o evento ocorrerá no auditório do Sesi – Serviço Social da Indústria, localizado na Av. Filógônio Peixoto, nº 396, bairro Aviso - Linhares/ES.

A Prefeitura Municipal de Linhares comunica a todos os interessados que estão disponíveis para consulta prévia e manifestação os documentos: Plano de Gestão Ambiental e Social – PGAS, Marco de Gestão Ambiental e Social – MGAS, Avaliação Ambiental e Social – AAS e Sistema de Gestão Ambiental e Social – SGAS na página web <https://linhares.es.gov.br/consulta-publica-interbairros/>

Sua participação é necessária e bem-vinda!

Atenciosamente,

JOÃO CLEBER BIANCHI
Secretário Municipal de Obras e Serviços Urbanos

Av. Augusto Pestana, 790 - Centro - CEP 29900-902 - Linhares/ES - Tel.: 3372-6800 - Fax: 3372-6842



PREFEITURA DE LINHARES
SECRETARIA MUNICIPAL DE OBRAS E SERVIÇOS URBANOS

OF. Nº 686/2023 – SEMOS

Linhares, 28 de Março de 2023.

Aos Secretários e Secretárias Municipais

Assunto: **Convite Consulta Pública.**

Prezados (as),

A Prefeitura de Linhares, por meio da Secretaria de Obras e Serviços Urbanos realizará no dia 11 de abril às 18 horas, por meio de consulta pública, a apresentação dos Estudos Socioambientais do Programa de Desenvolvimento Urbano e Ordenamento Territorial – Interbairros.

Aberto à comunidade para assistir e participar, o evento ocorrerá no auditório do Sesi – Serviço Social da Indústria, localizado na Av. Filógônio Peixoto, nº 396, bairro Aviso - Linhares/ES.

A Prefeitura Municipal de Linhares comunica a todos os interessados que estão disponíveis para consulta prévia e manifestação os documentos: Plano de Gestão Ambiental e Social – PGAS, Marco de Gestão Ambiental e Social – MGAS, Avaliação Ambiental e Social – AAS e Sistema de Gestão Ambiental e Social – SGAS na página web <https://linhares.es.gov.br/consulta-publica-interbairros/>

Sua participação é necessária e bem-vinda!

Atenciosamente,

JOÃO CLEBER BIANCHI
Secretário Municipal de Obras e Serviços Urbanos

Recebido
04/03/2023
Antonio P. de Jesus
Secretaria de Esporte e Lazer

Av. Augusto Pestana, 790 - Centro - CEP 29900-902 - Linhares/ES - Tel.: 3372-6800 - Fax: 3372-6842



PREFEITURA DE LINHARES
SECRETARIA MUNICIPAL DE OBRAS E SERVIÇOS URBANOS

OF. Nº 686/2023 – SEMOS

Linhares, 28 de Março de 2023

Aos Secretários e Secretárias Municipais

Assunto: **Convite Consulta Pública.**

Prezados (as),

A Prefeitura de Linhares, por meio da Secretaria de Obras e Serviços Urbanos realizará no dia 11 de abril às 18 horas, por meio de consulta pública, a apresentação dos Estudos Socioambientais do Programa de Desenvolvimento Urbano e Ordenamento Territorial – Interbairros.

Aberto à comunidade para assistir e participar, o evento ocorrerá no auditório do Sesi – Serviço Social da Indústria, localizado na Av. Filógônio Peixoto, nº 396, bairro Aviso - Linhares/ES.

A Prefeitura Municipal de Linhares comunica a todos os interessados que estão disponíveis para consulta prévia e manifestação os documentos: Plano de Gestão Ambiental e Social – PGAS, Marco de Gestão Ambiental e Social – MGAS, Avaliação Ambiental e Social – AAS e Sistema de Gestão Ambiental e Social – SGAS na página web <https://linhares.es.gov.br/consulta-publica-interbairros/>

Sua participação é necessária e bem-vinda!

Atenciosamente,

JOÃO CLEBER BIANCHI
Secretário Municipal de Obras e Serviços Urbanos

Av. Augusto Pestana, 790 - Centro - CEP 29900-902 - Linhares/ES - Tel.: 3372-6800 - Fax: 3372-6842



PREFEITURA DE LINHARES
SECRETARIA MUNICIPAL DE OBRAS E SERVIÇOS URBANOS

OF. Nº 688/2023 – SEMOS

Linhares, 28 de Março de 2023.

Aos Secretários e Secretárias Municipais

Assunto: **Convite Consulta Pública.**

Prozados (as),


A Prefeitura de Linhares, por meio da Secretaria de Obras e Serviços Urbanos realizará no dia 11 de abril às 18 horas, por meio de consulta pública, a apresentação dos Estudos Socioambientais do Programa de Desenvolvimento Urbano e Ordenamento Territorial – Interbairros.

Aberto à comunidade para assistir e participar, o evento ocorrerá no auditório do SESI – Serviço Social da Indústria, localizado na Av. Filógênio Peixoto, nº 396, bairro Aviação - Linhares/ES.

A Prefeitura Municipal de Linhares comunica a todos os interessados que estão disponíveis para consulta prévia e manifestação os documentos: Plano de Gestão Ambiental e Social – PGAS, Marco de Gestão Ambiental e Social – MGAS, Avaliação Ambiental e Social – AAS e Sistema de Gestão Ambiental e Social – SGAS na página web <https://linhares.es.gov.br/consulta-publica-interbairros/>

Sua participação é necessária e bem-vinda!

Atenciosamente,


JOÃO CLEBER BIANCHI
Secretário Municipal de Obras e Serviços Urbanos

Av. Augusto Pestana, 790 - Centro - CEP 29900-902 - Linhares/ES - Tel.: 27 3372-6800 - Fax: 27 3372-6842

*Recebido em 01/04/2023
Secretaria Municipal de Obras e Serviços Urbanos*



ANEXO V - LISTA DE CONVIDADOS - INSTITUCIONAL

CONVIDADOS	INSTITUIÇÃO/BAIRRO
Márcio Pimentel Machado	Procurador Geral do Município de Linhares
Mayane Valverde Bonfá	Vice-Presidente Associação dos Deficientes de Linhares - ADEFIL
Rafael Simonelli	Presidente Associação dos Deficientes de Linhares - ADEFIL
Wellington Vicentini e demais vereadores	Presidente da Câmara Municipal de Linhares
Waldiney Carlos Siqueira	Diretor do SAAE de Linhares
Adimar Zardo	CLAM
Renata Beatriz de Oliveira Ferreira Nemer	Promotora de Justiça
Helder Magevski de Amorim	Promotor de Justiça
Graziella Maria Deprá Bittencourt Gadelha	Promotora de Justiça
Carlos Augusto Guimarães Avelino dos Santos	Promotor de Justiça
Vanessa Maria Barros Gurgel Zanoni	Vice-Presidente da Ordem dos Advogados do Brasil
Alcídea Pereira de Paula Sousa	Presidente da Ordem dos Advogados do Brasil
Samuel Roni	Associação de Moradores do Bairro Canivete e Vila Maria
Gladston Costa	Associação de Moradores do Bairro Interlagos
Adriano Nunes da Silva	Associação de Moradores do Bairro Santa Cruz
Bruno Fereguetti	Associação de Moradores do Bairro Movelar
Marcos Brison	Associação de Moradores do Bairro Shell



Amarildo Gimenez	Associação de Moradores do Bairro Aviso
Luciano Bastos	Associação de Moradores do Bairro Jardim Laguna
Vitor Guidini	Diretor Administrativo do Sindmol
Lúcio Peroba	Vice-Presidente do Sindmol
Bruno Barbiere Rangel	Diretor Presidente do Sindmol
Ernestina Frohlich de Paula	Coordenadora do CRASS Nova Esperança
Irmã Gerline	Obras Sociais Mazzarello
Florises Zardo Salvador	Presidente da Câmara de Dirigentes Lojistas - CDL
Carmen Rigoni	Vice-Presidente da Câmara de Dirigentes Lojistas de Linhares - CDL
Ewandro Patrocchi	Vice-Presidente do Conselho Regional de Engenharia e Agronomia do Espírito Santo - CREA
Jorge Luiz e Silva	Presidente do Conselho Regional de Engenharia e Agronomia do Espírito Santo - CREA
Brunella Pianna Veronez	Membro Titular da Comissão do Meio Ambiente
Raynny Vasconcelos Lima	Membro Titular da Comissão do Meio Ambiente
Sinval dos Santos Marques	Membro Titular da Comissão do Meio Ambiente
Luís Fernando Fiorotti Mathias	Coordenador Adjunto da Comissão do Meio Ambiente
Paloma Francisca Panciere de Almeida	Membro Titular da Comissão do Meio Ambiente
Luciano Durão	Proprietário de Terras na Área do Programa
Adriana Durão Pandini	Proprietário de Terras na Área do Programa
Laza Linhares Agroindustrial	Proprietário de Terras na Área do



	Programa
Secretários e Secretárias da Prefeitura de Linhares	
Conselho Municipal da Criança e do Adolescente - CMDCA	
Conselho Interativo de Segurança Pública de Linhares - CONSEL	



ANEXO VI - DIVULGAÇÃO POR MEIO DE CARROS DE SOM NAS RUAS



ANEXO VII - APRESENTAÇÕES

PROGRAMA DE DESENVOLVIMENTO URBANO E ORDENAMENTO TERRITORIAL DE LINHARES (BR-L-1605)

Consulta Pública - Estudos Socioambientais
Linhares, 11 de Abril de 2023



EVOLUÇÃO URBANA



Mancha Urbana



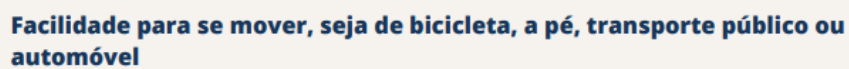
Taxa de Crescimento

COMPONENTES	1991	2000	2010	2021
POPULAÇÃO	119.501	112.608	141.306	179.755
DOMICÍLIOS	32.392	35.169	50.787	59.684
HAB/DOM	3,68	3,20	2,78	3,0

Tabela 4. População, domicílios e habitantes/domicílios Linhares (1991-2021)
Fonte: IDOM em base a IBGE

TCAA	1991-2000	2000-2010	2010-2021
POPULAÇÃO	-0,66%	2,30%	2,21%

Fonte: IDOM





Conceito do Projeto Urbanístico - Parque Municipal (Meninos da Terra)



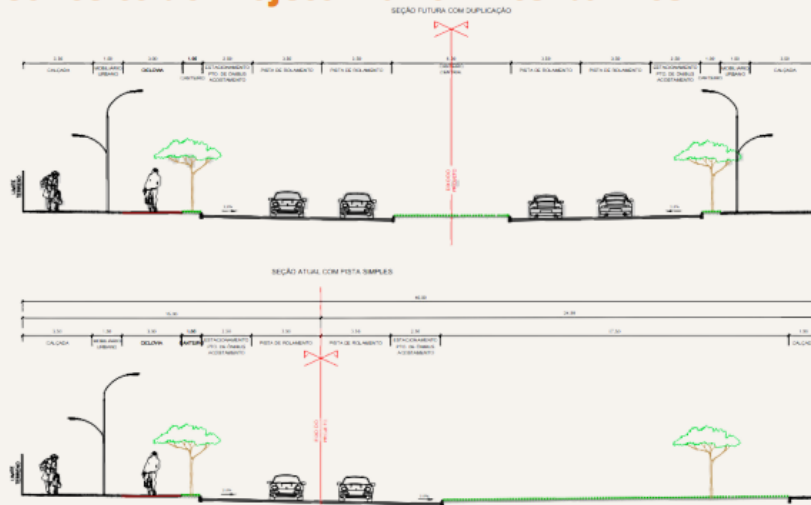
Equipamentos:

CRAS
Bicicross
Campo Society
Playground acessível
Quadra de Areia
Quadra Poliesportiva
Pista de Skate
Academia ao ar livre
Anfiteatro
Quiosque
Banheiros
Ciclovía e Calçada

Conceito do Projeto Urbanístico - Parque Lagoa do Testa



Conceito do Projeto Viário - Interbairros




Avenida Interbairros:
13 km

Conexões dos bairros:
6 km

**+
URBANIZAÇÃO**



**ABASTECIMENTO
DE ÁGUA**



**+ 38 mil
METROS
De rede**

100%

**Da população atendida na
área de intervenção**

**+ Ampliação da
cobertura dos
serviços de
abastecimento de
água potável
+ Regularidade no
abastecimento
+ Qualidade de Vida**



+ URBANIZAÇÃO



ESGOTAMENTO SANITÁRIO



+ 150 l/s

Esgoto tratado na ETE Interbairros

+ 05

Estação Elevatória de Esgoto Bruto - EEEB (AR)



+ 3,8 Km

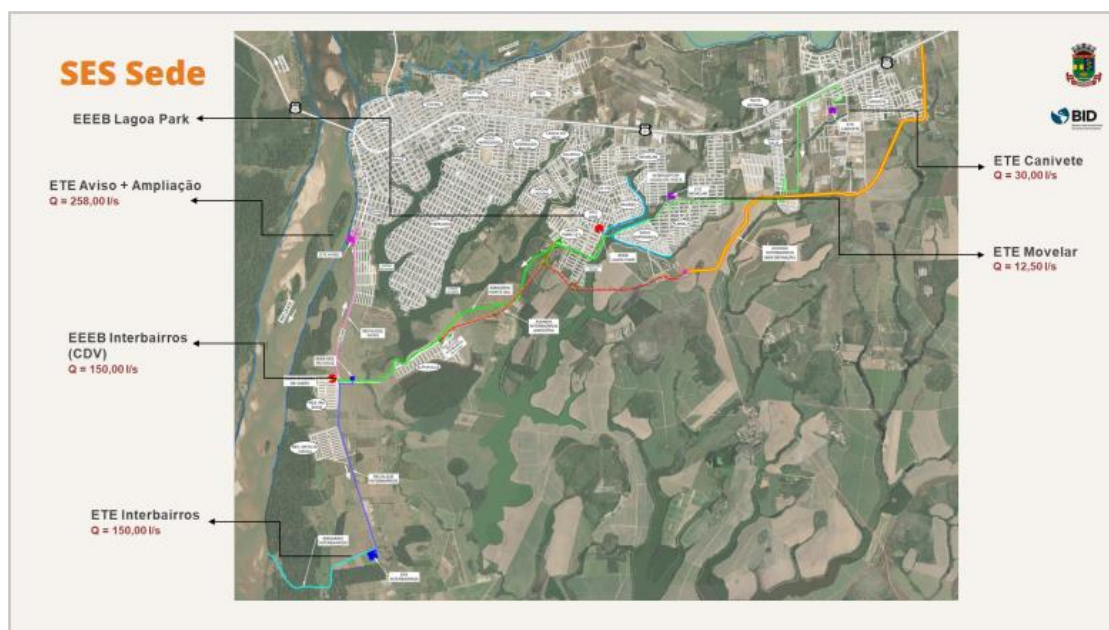
Ampliação da rede coletora (AR)




+ Esgoto Tratado

+ Ligações Domiciliares

+ Implantação de novos coletores tronco



+ URBANIZAÇÃO



**DRENAGEM
URBANA**

+ NOVA PONTE

Sobre a Lagoa
do Testa



+ 3 Km

Novas redes
de drenagem
urbana (AR)

**Expansão urbana sem
alagamentos**



+ FORTALECIMENTO DA GESTÃO URBANA



+ PLANEJAMENTO

Atualização do plano diretor urbano,
tráfego, mobilidade, dentre outros

+ CAPACITAÇÃO

Dos servidores para fazer cumprir o
planejamento e as diretrizes de
crescimento urbano sustentável



+ FERRAMENTAS

Para executar as atividades de gestão
da Interbairros e da PML



TEMAS TRANSVERSAIS



GÊNERO E DIVERSIDADE

O Programa se compromete em estabelecer e ampliar um ambiente de inclusão, promovendo a diversidade de gênero e a atenção especial aos grupos vulneráveis

MUDANÇAS CLIMÁTICAS

O Programa se compromete em contribuir com ações para redução dos efeitos das mudanças climáticas

CAPACIDADE INSTITUCIONAL

O Programa se compromete em contribuir com ações de capacitação, aquisição de equipamentos e construção de ferramentas para fortalecimento da gestão.

DURAÇÃO DO PROGRAMA



05 ANOS

Contados da assinatura do contrato entre o Município de Linhares e o Banco Interamericano de Desenvolvimento

ESTUDOS SOCIOAMBIENTAIS - PROGRAMA DE DESENVOLVIMENTO URBANO E ORDENAMENTO TERRITORIAL - PDUOT



AVALIAÇÃO AMBIENTAL E SOCIAL - AAS

PLANO DE GESTÃO AMBIENTAL E SOCIAL - PGAS

ESTUDOS SOCIOAMBIENTAIS - PDUOT



- Contrato de empréstimo Prefeitura M Linhares e Banco Interamericano de Desenvolvimento – BID
- Preparação de documentos – projetos técnicos de engenharia, urbanísticos, de viabilidade técnica e socioambiental



• Documentos de avaliação e gestão socioambiental preparados

AAS e PGAS Amostra Representativa



MGAS do Programa

- Divulgação e consulta pública



Ajuste final dos documentos

ESTUDOS SOCIOAMBIENTAIS - PDUOT

VISÃO ESQUEMÁTICA DAS INTERVENÇÕES DO INTERBAIRROS

ESTUDOS SOCIOAMBIENTAIS - PDUOT

VISÃO ESQUEMÁTICA DAS INTERVENÇÕES DO INTERBAIRROS



ESTUDOS SOCIOAMBIENTAIS - PDUOT

Marco de Políticas Ambientais e Sociais - BID

Atuação e responsabilidades do BID e do Mutuário para gestão de riscos e impactos ambientais e sociais

Oferece aos Mutuários Padrões ambientais e sociais claros para projetar, implementar e gerenciar projetos financiados pelo BID.

Define a classificação possível dos projetos, de acordo ao potencial de geração de impactos e riscos ambientais e sociais

Requer e fornece meios para que os Mutuários se envolvam com as partes interessadas e afetadas pelo projeto durante todo o ciclo do preparação, execução, operação e monitoramento do projeto.

ESTUDOS SOCIOAMBIENTAIS - PDUOT

Categoria socioambiental: classificação de impacto



Só uma para todo ciclo de vida da operação

ESTUDOS SOCIOAMBIENTAIS - PDUOT



Normas de Desempenho

PADRÕES AMBIENTAIS E SOCIAIS

- 1  Avaliação e Gestão dos Riscos e Impactos Ambientais e Sociais
- 2  Trabalho e Condições de Trabalho
- 3  Eficiência no Uso dos Recursos e Prevenção da Contaminação
- 4  Saúde e Segurança da Comunidade
- 5  Aquisição de Terras e Reassentamento Involuntário
- 6  Conservação da Biodiversidade e Gestão Sustentável de Recursos Naturais Vivos
- 7  Povos Indígenas
- 8  Patrimônio Cultural
- 9  Igualdade de Gênero
- 10  Participação das Partes Interessadas e Divulgação da Informação

ESTUDOS SOCIOAMBIENTAIS - PDUOT



Linha do Tempo



ESTUDOS SOCIOAMBIENTAIS - PDUOT

Avaliação Ambiental e Social – documentos requeridos

AMOSTRA REPRESENTATIVA

AAS

- Descrição do Programa
- Marco Legal e Institucional
- Atributos socioambientais de Linhares
- Aspectos Ambientais e Sociais e Impactos Ambientais e Sociais das Obras

PGAS

- Programas de controle e mitigação de impactos socioambientais
- Gestão Socioambiental – proposta de gestão

SGAS

- Inclusão na Unidade de Gestão do PDUOT
- Equipe: composição, funções, responsabilidades

ESTUDOS SOCIOAMBIENTAIS - PDUOT

Avaliação Ambiental e Social – documentos requeridos

UNIVERSO DO PROGRAMA

Marco de Gestão Ambiental e Social

Para todas as intervenções – definição de diretrizes técnicas, exigências legais e produção de análises para assegurar viabilidade em acordo a

- MPAS
- Legislação socioambiental
- Exclusões e ilegitimidade

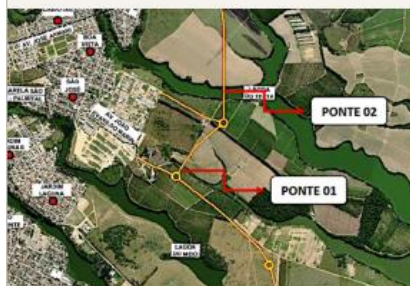
ESTUDOS SOCIOAMBIENTAIS - PDUOT

AAS e PGAS para a Amostra Representativa do PDUOT

- a) implantação da Avenida Interbairros
- b) implantação de uma rede de abastecimento de água e reservatórios
- c) implantação de um sistema de esgotamento sanitário (rede coletora, Estações Elevatórias de Esgoto Bruto - EEEB e Estação de Tratamento de Esgoto - ETE)
- d) Implantação de equipamentos públicos de lazer
- e) implantação de duas pontes sobre a lagoa do Testa

ESTUDOS SOCIOAMBIENTAIS - PDUOT

Intervenções da Amostra Representativa



ESTUDOS SOCIOAMBIENTAIS - PDUOT

Exclusões e Inelegibilidade - MGAS

Não são elegíveis projetos com potenciais impactos sociais ou ambientais adversos significativos, irreversíveis ou sem precedentes:

- **reassentamento involuntário de comunidades;**
- **conversão significativa e/ou degradação em habitats naturais;**
- **impactos adversos a habitats ou sítios culturais críticos; e**
- **impactos adversos sobre povos indígenas e tradicionais.**

<p>PDAS #1</p> <p>Avaliação e Gestão de Riscos e Impactos Ambientais e Sociais</p>	<ul style="list-style-type: none"> • A classificação do Programa em categoria de impacto potencial – A, B ou C • Durante a preparação da operação é elaborado uma AAS/PGAS. • Determinação da capacidade de gestão dos riscos e impactos ambientais e sociais do Executor. • Implantação de um SGAS para o Programa, para a gestão dos riscos e impactos Ambientais e Sociais do Programa. • 	<ul style="list-style-type: none"> • Programa classificado como categoria B • Elaborados AAS e PGAS • Foi realizada análise das competências e capacidade institucional do executor • A Secretaria de Obras estabelecerá uma estrutura de gestão ambiental e social compatível com as características das obras do Programa • Está sendo desenvolvido um Sistema de Gestão Ambiental e Social que será implantado e mantido pelo Executor durante o ciclo de vida do Programa • Serão incorporados aos contratos de obras os procedimentos de controle ambiental, que serão exigidos para a liberação dos recursos
--	---	--



<p>PDAS #2</p> <p>ão de Obra e</p> <p>ndições de</p> <p>Trabalho</p>	<ul style="list-style-type: none"> Potenciais impactos relacionados a condições de trabalho, descumprimento da legislação trabalhista com relação a trabalho infantil ou forçado. Potenciais riscos de acidentes, veiculação de doenças no curso dos trabalhos. O PGAS deve contemplar medidas específicas relacionadas às condições de mão de obra e trabalho do MGAS. 	<ul style="list-style-type: none"> A AAS e o PGAS incluem políticas e procedimentos de gerenciamento de mão de obra em programas específicos: i) Controle Ambiental das Obras; ii) Programa de Treinamento e Capacitação da Mão de Obra Contratada; iii) Programa de Saúde dos Trabalhadores e Comunidades Envolvidas; e iv) Normas de Conduta dos Trabalhadores na Construção Não será permitido o emprego de crianças e adolescentes e trabalho forçado, que consiste em qualquer trabalho ou serviço que não seja executado voluntariamente ou exigido sob ameaça de força ou penalidade Por meio da aplicação dos programas descritos e inserção das condutas nos editais de licitação de obras, será garantido um ambiente de trabalho seguro e saudável, considerando os riscos inerentes às obras e classes de perigos, bem como as ameaças específicas às mulheres e população LGBTQIA+, PcD, crianças e trabalhadores migrantes
--	--	---



<p>PDAS #4 Saúde e Segurança da Comunidade</p>	<ul style="list-style-type: none"> Riscos e impactos menores à saúde e segurança da comunidade no entorno das obras, devido à exposição a ruídos, particulados e materiais perigosos Risco de acidentes decorrentes do movimento de maquinário Influxo de trabalhadores externos 	<ul style="list-style-type: none"> Os programas do PGAS contemplam a mitigação de riscos e impactos à saúde e segurança comunitária. Consultas Públicas significativas com a população potencialmente afetada, identificando as respostas de gestão do Programa para os riscos potenciais.
<p>PDAS #5 Aquisição de Terra e Reassentamento Involuntário</p>	<ul style="list-style-type: none"> Risco de perda produtiva nas propriedades desapropriadas para a construção da av. Interbairros Poligonal de projeto ainda não definida, pode gerar eventual afetação de moradias ou negócios quando os projetos forem apresentados 	<ul style="list-style-type: none"> Garantir a aplicação do Plano de Aquisição de Terras, com procedimentos para desapropriação que sejam amplamente divulgados e pactuados com os proprietários/possuidores O programa não financiará obras que impliquem em reassentamento involuntário de população. Na Amostra Representativa não foram identificadas afetações de moradia. Em caso de identificação pontual, parcial ou total de imóveis nessa condição, a UGP deverá proceder preparar plano de atendimento com base nas diretrizes do Programa de Reassentamento e Aquisição de Terras incluído no MGAS.

PDAS #6 Conservação da Biodiversidade e Gestão Sustentável dos Recursos Naturais Vivos	<ul style="list-style-type: none"> • Potencial impacto em habitats modificados e naturais (Áreas de APP e remanescentes de vegetação natural) decorrente das obras de infraestrutura urbana. • Potencial impacto de médio e longo prazos devido à manutenção insuficiente dos parques no entorno das lagoas e consequente degradação de APPs. 	<ul style="list-style-type: none"> • Ações específicas para recuperação de matas ciliares e de áreas de preservação permanente no entorno de lagoas no perímetro urbano; • Não serão financiadas obras ou atividades que envolvem conversão e/ou degradação em habitats naturais críticos ou impactos ambientais significativos e irreversíveis sobre habitats naturais e os serviços ecossistêmicos; • O MGAS contempla diretrizes para recomposição de habitats naturais, em consonância com as ações de recomposição das margens das lagoas.; • O PGAS inclui medidas para compensação ou recomposição de habitats naturais.
PDAS #7 Povos Indígenas e comunidades tradicionais quilombolas	<ul style="list-style-type: none"> • Não se aplica 	—

PDAS #9 Igualdade de Gênero	<ul style="list-style-type: none"> • Riscos e impactos possíveis associados à violência por razões de gênero. • Riscos de barreiras ou de exclusão ou de participação equitativa, especificamente para mulheres, população LGBTQIA+. • Risco de exclusão das mulheres como protagonistas nas oportunidades de trabalho. 	<ul style="list-style-type: none"> • O MGAS inclui procedimentos definidos na Estratégia de Gênero e Diversidade. Os resultados da aplicação dessa estratégia subsidiarão as medidas de proteção, oportunidades de apoio à participação de mulheres e a adoção de códigos de conduta; • O processo de consulta do Programa inclui formas de comunicação e os meios de participação das mulheres com locais, horários e convites específicos e respeitando a diversidade de rotinas e responsabilidades familiares.
PDAS #10 Engajamento das Partes Interessadas e Divulgação de Informações	<ul style="list-style-type: none"> • Processo de consulta com as partes interessadas durante a preparação do Programa • A diversidade do público-alvo do Programa pressupõe a necessidade de formatos diferenciados de divulgação de informações e processo de consulta permanente 	<ul style="list-style-type: none"> • As minutas da AAS e do PGAS são objetos de consulta significativa com as partes interessadas antes da aprovação da operação de empréstimo pelo BID; • O PGAS inclui Programa de Divulgação e Consultas Públicas. • Será implantado Mecanismo de Resolução de Queixas para atendimento junto à gestão do Programa

Matriz Caracterização de Impactos e Riscos		
Ação	Impacto	Mitigação/Compensação
Fase de Planejamento e Projeto		
Elaboração dos estudos e projetos das intervenções	Expectativas da população urbana e em especial no entorno de obra nas áreas de influência das intervenções.	Comunicação Social e Participação Comunitária no Plano de Engajamento das Partes Interessadas incluído no MGAS.
Definição dos perímetros de obra	Alteração nos preços de mercado de terras e edificações	Ação institucional da PML com estabelecimento da utilidade pública do solo – DUP Execução/Validação do zoneamento aplicável a cada área de intervenção.
Fase de Implantação		
Geração de emprego e renda.	Aumento de pessoas empregadas e renda.	Locais de atendimento à população alvo, espaço de reuniões, apoio a consultas públicas; Mecanismo de Resolução de Queixas de ação continuada até a finalização das ações do Programa.
Risco de ruptura accidental de redes de água, esgoto, energia e telefonia.	Interrupção de serviços públicos	Programas de Gestão e Controle Ambiental Obras.

MATRIZ DE IMPACTOS AMBIENTAIS E SOCIAIS DO PROJETO		
Ação	Impacto	Mitigação/Compensação
Fase de Implantação		
Manipulação óleos, graxas e outros contaminantes e poluentes.	Risco à saúde e contaminação de solos e corpos hídricos.	Programa de Controle Ambiental de Obras; Programa de Demolição; Programa de Saúde e Segurança do Trabalhador.
Movimentação da fauna <u>sinantrópica</u> .	Invasão de propriedades e residências vizinhas.	Programa de Controle Ambiental de Obras; Programa de demolição; Programa de Saúde e Segurança do Trabalhador.
Capacitação de jovens, mulheres e pessoas LGBTQI+ para ocupar postos de trabalho gerados pelas intervenções	Oportunidade de incremento de participação e capacitação de grupos vulneráveis e menos presentes no mercado de trabalho	Deteção de necessidades específicas de acordo ao público-alvo Monitoramento da efetividade das ações como parte do MGAS e SGAS

MATRIZ DE IMPACTOS AMBIENTAIS E SOCIAIS DO PROJETO		
Ação	Impacto	Mitigação/Compensação
Fase de Operação		
Operação dos sistemas de abastecimento e saneamento.	Melhoria no serviço de cobertura da rede de água potável e saneamento.	Não se aplica
Operação da Avenida Interbairros.	Melhoria na conectividade e mobilidade.	Não se aplica
Sistemas de saneamento.	Contaminação dos recursos hídricos.	Manutenção de equipamentos e edificações da ETE e monitoramento das redes
Falta de manutenção dos equipamentos e infraestrutura.	Degradação da infraestrutura.	Programas de Gestão e Manutenção de Equipamentos e Infraestrutura.
Operação da ETE e circulação de veículos de manutenção.	Geração de ruídos.	Programas de Gestão e Manutenção de Equipamentos e Infraestrutura.

MATRIZ DE IMPACTOS AMBIENTAIS E SOCIAIS DO PROJETO		
Ação	Impacto	Mitigação/Compensação
Fase de Operação		
Falta de manutenção dos equipamentos da ETE	Degradação da infraestrutura. Geração de odores.	Programas de Gestão e Manutenção de Equipamentos e Infraestrutura.
Geração de resíduos.	Risco à saúde e danos aos ecossistemas.	Plano de Gerenciamento dos Resíduos.
Uso dos equipamentos de saúde e assistência social, recreação e prática de esportes – Projeto Meninos da Terra	Lazer e Recreação e Melhoria da qualidade de vida	Informação e capacitação para todos os usuários, fornecida a cada grupo de público-alvo em linguagem acessível. Divulgação do âmbito de atendimento dos equipamentos assistenciais – CRAS e CREAS.
Manutenção inadequada dos equipamentos públicos, urbanização de praças e infraestrutura de mobilidade.	Deterioração da infraestrutura	SGAS – garantia de acompanhamento e monitoramento dos gestores durante a execução do Programa.

ESTUDOS SOCIOAMBIENTAIS - PDUOT

Programas de Controle e Mitigação de Impactos

- **Gerenciamento Ambiental de Obras**
- **Gerenciamento de Resíduos da Construção Civil**
- **Controle Ambiental das Obras – PCAO**
- 1. Implantação do Canteiro de Obra**
- 2. Controle de Ruídos, Emissões Atmosféricas**
- 3. Interferências com o Trânsito;**
 - **Recuperação de Canteiro de Obras, Áreas de Empréstimo e Bota-fora**
 - **Treinamento e Capacitação da Mão de Obra Contratada**
 - **Programa de Saúde dos Trabalhadores e Comunidades Envolvidas**
 - **Normas de Conduta para Trabalhadores na Construção**

ESTUDOS SOCIOAMBIENTAIS - PDUOT

Monitoramento da ETE Interbairros

- **Programa de Monitoramento na operação do sistema**

FALE CONOSCO INTERBAIRROS



Secretaria de Obras e Serviços Urbanos

Endereço: Avenida Cerejeiras, nº 280 – Edifício Comercial Prima Città –
Torre II – Bairro Movelar – 29906-014

Telefone: 27- 3372-2117 e 98132-1297

Whatsapp: 98132-1297

E-mail: interbairros@linhares.es.gov.br

INTERBAIRROS






ANEXO VIII - FOTOS DO EVENTO



















ANEXO IX – PERGUNTAS ORIGINAIS

0



No caso de mudança da gestão Municipal, como fica o andamento das obras e dos programas?



A GESTÃO DO PROGRAMA SERÁ MONITORADA PELO BID DURANTE SUA EXECUÇÃO?

JAMARA SILVA




PARABENS INVESTIMENTO GRAOIS NA
PARTE NORTE DA CIDADE.

MAS COMO FICA OS INVESTIMENTOS
NA REGIÃO SUL (BOBESURU) SENDO
HOJE UMA REGIÃO MENOS FAVORECIDA
EM INFRAESTRUTURA.

PORQUE NÃO SOMOS CONTEMPLADOS
COM ESSE PROJETO,

DURANTE A APRESENTAÇÃO
FAZOU NO PROCESSO
DE CONTRAPARTIDA E
INCLUSÃO DE GRUPOS
E DIVERSIDADE, NÃO
OBSERVEI NENHUMA
VIRE ↴



CONTRA PARTIDA DO GRUPO
PRIORITÁRIO CRIANÇA E
ADOLESCENTES? O QUE
PODE TER EM BENEFÍCIO
NA REGIÃO/ESCOLAS
CEIM'S, ESPAÇOS DE LAZER
PROGRAMAS DE  AUXÍLIO AO
TRABALHO INFANTIL?